

Zavod za prostorno planiranje
d.d.
Osijek, Vijenac Paje Kolarica 5a

**PREDSJEDNIK PREDSTAVNIČKOG
TIJELA:**

Pečat:

PROSTOR ZA OVJERU TIJELA NADLEŽNOG ZA DONOŠENJE PLANA

**V. CILJANE IZMJENE I DOPUNE
PROSTORNOG PLANA UREĐENJA GRADA
BELIŠĆA
(Prijedlog)**

Osijek, lipanj 2015.

SURADNJA I KONZULTACIJE U IZRADI PLANA

Suradnja i konzultacije:	<ol style="list-style-type: none">1. Javna ustanova Zavod za prostorno uređenje Osječko-baranjske županije, Osijek2. Ministarstvo zaštite okoliša i prirode, Uprava za zaštitu prirode, Zagreb3. Ministarstvo obrane, Uprava za materijalne resurse, Služba za nekretnine, graditeljstvo i zaštitu okoliša4. Državna uprava za zaštitu i spašavanje, Područni ured Osijek, Osijek5. Hrvatska agencija za poštu i elektroničke komunikacije, Zagreb6. Janaf. Sektor razvoja i investicija, Zagreb7. Plinacro d.o.o. Zagreb8. INA d.d., SD Istraživanje i proizvodnja nafte i plina, Zagreb9. HEP-Operator distribucijskog sustava d.o.o., Elektroslavonija Osijek10. Grad Belišće
--------------------------	---

S A D R Ž A J		Stranica
0. OPĆI DIO		1
1. Naslovna stranica		1
2. Potpisni list		2
3. Suradnja i konzultacije u izradi Plana		3
4. Sadržaj		4
I. TEKSTUALNI DIO PLANA		1
1. IZMJENE I DOPUNE ODREDBI ZA PROVOĐENJE		1
II. GRAFIČKI DIO PLANA		4
		Mjerilo
0. PREGLEDNA KARTA IZMJENA I DOPUNA		1:25.000
1. KORIŠTENJE I NAMJENA PROSTORA		1:25.000
2. INFRASTRUKTURNI SUSTAVI-2.A. GRAĐEVINE CESTOVNOG, ŽELJEZNIČKOG, RIJEČNOG, POŠTANSKOG PROMETA I ELEKTRONIČKIH KOMUNIKACIJA		1:25.000
2. INFRASTRUKTURNI SUSTAVI-2.B. GRAĐEVINE ENERGETSKOG I VODNOGOSPODARSKOG SUSTAVA		1:25.000
3.B. UVJETI ZA KORIŠTENJE, UREĐENJE I ZAŠTITU PROSTORA-PODRUČJA POSEBNIH OGRANIČENJA U KORIŠTENJU		1:25.000
III. IZMJENE I DOPUNE TEKSTUALNOG DIJELA PLAN I EVIDENCIJA POSTUPKA		6
A) OBRAZLOŽENJE IZMJENA I DOPUNA PROSTORNOG PLANA UREĐENJA GRADA BELIŠĆA		6
1. OBRAZLOŽENJE IZMJENA I DOPUNA		6
2. IZMJENE I DOPUNE TEKSTUALNOG DIJELA PLANA		8
B) POPIS SEKTORSKIH DOKUMENATA I PROPISA KOJE JE BILO POTREBNO POŠTIVATI U IZRADI PLANA		11
C) ZAHTJEVI I MIŠLJENJA IZ ČLANKA 79 I ČLANKA 94. ZAKONA O PROSTORNOM UREĐENJU I GRADNJI		13
D) OČITOVANJE UPRAVNOG ODJELA ZA PROSTORNO PLANIRANJE, ZAŠTITU OKOLIŠA I PRIRODE OSJEČKO- BARANJSKE ŽUPANIJE		53
E) EVIDENCIJA POSTUPKA IZRADE I DONOŠENJA PROSTORNOG PLANA		36

IV. DOKUMENTACIJA	1
1. Izvadak iz sudskog registra	1
2. Suglasnost za upis u sudski registar nadležnog Ministarstva	5
3. Rješenje kojim se daje suglasnost za obavljanje svih stručnih poslova prostornog uređenja	6
4. Rješenje o upisu u Imenik ovlaštenih arhitekata Hrvatske komore arhitekata i inženjera u graditeljstvu	8
5. Rješenje o imenovanju odgovornog voditelja Nacrta prijedloga Plana	12

I. TEKSTUALNI DIO PLANA

1. IZMJENE I DOPUNE ODREDBI ZA PROVOĐENJE

Odredbe za provođenje (iz elaborata PPUG Belišća) mijenjaju se i dopunjuju na sljedeći način:

Članak 4. *

U članku 12., alineja "c)" briše se.

Članak 5.

U članku 112., iza stavka 4. dodaje se novi stavak 5. koji glasi:

"Osim planom naznačenih raskrižja u jednoj razini moguće je formirati i druga raskrižja i priključke na trase javnih cesta na području Grada u skladu sa Zakonom, posebnim propisima i uz suglasnost i uvjete pravne osobe koja upravlja javnom cestom."

Članak 6.

Članak 123., mijenja se i glasi:

"Razvoj elektroničke komunikacijske mreže obuhvaća građenje elektroničke komunikacijske infrastrukture i povezane opreme neophodne za pružanje elektroničkih komunikacijskih usluga. Elektronička komunikacijska infrastruktura i povezana oprema može se graditi unutar i izvan građevinskih područja, u skladu s posebnim propisima."

Članak 7.

Članak 124., mijenja se i glasi:

"Gradnja i/ili rekonstrukcija elektroničke komunikacijske infrastrukture i druge povezane opreme za međunarodno, magistralno i međumjesno povezivanje u nepokretnoj elektroničkoj komunikacijskoj mreži planira se podzemno sljedeći koridor prometnica, željezničkih pruga i drugih vrsta infrastrukture. Iznimno, zbog bitnog skraćivanja trase, prostornih ograničenja i sl., koridor elektroničke komunikacijske infrastrukture može se planirati i izvan koridora prometnice, željezničkih pruga i drugih vrsta infrastrukture.

Osim planom naznačenih postojećih vodova i planiranih koridora nepokretne komunikacijske mreže, moguće je graditi i druge koridore nepokretne komunikacijske mreže i/ili rekonstruirati postojeće vodove u skladu s Odredbama ovog Plana i važećim propisima, a temeljem projektne dokumentacije.

U građevinskom području u pravilu se planira gradnja kabela elektroničke komunikacijske mreže. Iznimno na području naselja elektronički komunikacijski vodovi mogu se graditi i/ili rekonstruirati i nadzemno.

Trase elektroničkih komunikacijskih vodova planiraju se podzemno i/ili nadzemno u zonama pješačkih staza ili zelenih površina, gdje god je to moguće, ili prema načelu gradnje integrirane infrastrukture."

* Odredbe za provođenje započinju u ovom Planu s brojem 4., da bi se izjednačile s brojevima u Odluci o donošenju Plana

Članak 8.

U članku 125., stavak 1. mijenja se i glasi:

"Elektronička komunikacijska infrastruktura i povezana oprema bez korištenja vodova prema načinu postavljanja dijeli se na: elektroničku komunikacijsku infrastrukturu i povezanu opremu na postojećim građevinama (antenski prihvat) i elektroničku komunikacijsku infrastrukturu i povezanu opremu sa samostojećim antenskim stupovima."

Članak 9.

Članak 132., mijenja se i glasi:

"Planom se utvrđuje središnji uređaj za pročišćavanje otpadnih voda u Belišću, na koji će i dalje biti priključena naselja Belišće, Bistrinci i Valpovo, a priključiti će se i naselja: Kitišanci, Bocanjinci i Gorica Valpovačka.

Također se omogućava njegova rekonstrukcija kako na postojećoj lokaciji tako i u radijusu od cca 300,0 m od nje, i to isključivo na površini gospodarske namjene-G i na površinama gospodarske namjene-poslovne (K) i (K3). Točan položaj rekonstruiranih dijelova utvrditi će se projektom dokumentacijom."

Pored toga planira se odvodnja otpadnih voda za ostala naselja Grada Belišća, koja će biti organizirana u sljedećim podsustavima:

- I. **podstav** (za naselja Tiborjanci, Veliškovci i Gat) s grupnim uređajem za pročišćavanje u Gatu (2015) (klasični biološki, kompaktni biološki, zemljane lagune) i recipijentom rijekom Dravom,
- II. **podstav** (za naselje Vinogradci), s vlastitim uređajem kapaciteta 300 ES (kompaktni biološki, zemljane lagune, biljni uređaj) i recipijentom kanalom Zablaca-rijeka Vučica.

Neovisno o prethodno navedenom, a u skladu s odredbama PPOBŽ-a, u svakom je naselju dozvoljena izgradnja pojedinačnog malog uređaja za pročišćavanje otpadnih voda s aeracijom, kojim se rješava problem pročišćavanja otpadnih voda.

Biljni pročišćivači otpadnih voda, koji se mogu graditi za potrebe gospodarskih subjekata, moraju biti smješteni tako da nisu na dominantnom smjeru vjetra prema najbližem naselju, uz uvjet da su udaljeni najmanje:

- od građevinskih područja naselja 500 m,
- od državne ceste 200 m,
- od županijske i lokalne ceste 150 m,
- od nerazvrstane ceste 50 m,
- od željezničke pruge 200 m.

Do izgradnje sustava odvodnje dozvoljava se lokalno rješavanje odvodnje zbrinjavanjem otpadnih voda putem sabirnih/septičkih vodonepropusnih jama, a prema uvjetima Hrvatskih voda i nadležnog komunalnog poduzeća.

Članak 10.

Iza članka 168., podnaslov: "8.6. Zaštita od elementarnih nepogoda i ratnih opasnosti" mijenja se i glasi: "8.6. Zaštita i spašavanje od katastrofa i velikih nesreća".

Članak 11.

Iza članka 170., dodaje se novi članak 170.a., koji glasi:

"Članak 170.a.

Osigurati pokrivenost područja signalima za uzbunjivanje stanovništva (zračne sirene).

Sukladno "Procjeni ugroženosti stanovništva, materijalnih i kulturnih dobara i okoliša od katastrofa i velikih nesreća" provoditi će se mjere zaštite."

II. GRAFIČKI DIO PLANA

Kartografski prikazi koji su do sada bili na snazi, a označeni su rednim brojevima: 1., 2.A., 3.B., u cijelosti se zamjenjuju novima kako slijedi:

	Mjerilo
1. KORIŠTENJE I NAMJENA PROSTORA	1:25.000
2. INFRASTRUKTURNI SUSTAVI-2.A. GRAĐEVINE CESTOVNOG, ŽELJEZNIČKOG, RIJEČNOG, POŠTANSKOG PROMETA I ELEKTRONIČKIH KOMUNIKACIJA	1:25.000
2. INFRASTRUKTURNI SUSTAVI-2.B. GRAĐEVINE ENERGETSKOG I VODNOGOSPODARSKOG SUSTAVA	1:25.000
3.B. UVJETI ZA KORIŠTENJE, UREĐENJE I ZAŠTITU PROSTORA-PODRUČJA POSEBNIH OGRANIČENJA U KORIŠTENJU	1:25.000

Popis kartografskih prikaza:

	Mjerilo
0. PREGLEDNA KARTA IZMJENA I DOPUNA	1:25.000
1. KORIŠTENJE I NAMJENA PROSTORA	1:25.000
2. INFRASTRUKTURNI SUSTAVI-2.A. GRAĐEVINE CESTOVNOG, ŽELJEZNIČKOG, RIJEČNOG, POŠTANSKOG PROMETA I ELEKTRONIČKIH KOMUNIKACIJA	1:25.000
2. INFRASTRUKTURNI SUSTAVI-2.B. GRAĐEVINE ENERGETSKOG I VODNOGOSPODARSKOG SUSTAVA	1:25.000
3.B. UVJETI ZA KORIŠTENJE, UREĐENJE I ZAŠTITU PROSTORA-PODRUČJA POSEBNIH OGRANIČENJA U KORIŠTENJU	1:25.000

III. IZMJENE I DOPUNE TEKSTUALNOG DIJELA PLANA I EVIDENCIJA POSTUPKA

A) OBRAZLOŽENJE IZMJENA I DOPUNA PROSTORNOG PLANA UREĐENJA GRADA BELIŠĆA

1. OBRAZLOŽENJE IZMJENA I DOPUNA

Grad Belišće donijelo je dana 14.10.2013. godine Odluku o izradi V. Ciljanih izmjena i dopuna PPUG Belišća ("Službeni glasnik" Grada Belišća, broj 8/13 i 3/15).

V. Ciljane izmjene i dopune PPUG Belišća obuhvaćaju Odredbe za provođenje, grafički i tekstualni dio Plana.

U odnosu na važeći PPUG Belišća dio izmjena i dopuna prikazan je na kartografskom prikazu "0. Pregledna karta izmjena i dopuna", a objašnjenja su u tekstu koji slijedi:

Izmjena i dopuna broj 1.

Izgradnjom mosta preko rijeke Drave na trasi državne ceste D517 značajno su se poboljšali uvjeti prometovanja na navedenoj cesti, a time i potreba da se urede raskrižja na njoj u skladu s očekivanim prometom i potrebama okolnog prostora. To se prije svega odnosi na prostor bivšeg kombinata "Belišće" koji je novim planovima dobio mogućnost formiranja gospodarske zone s više subjekata, a time i potrebu osiguranja novih izlaza na trasu državne ceste D517.

Temeljem tih zahtjeva i potreba firma "Rencon" iz Osijeka izradila je Idejno rješenje raskrižja na dionici državne ceste D517, kojim se planira formiranje "kružnog toka" na mjestu odvajanja ceste za Bistrince, a iz njega i novi ulaz na prostor bivšeg kombinata "Belišće". Na temelju rješenja iz projekta u V. liD PPUG Belišća unešene su korekcije na trasi državne ceste D517, a Odredbama za provođenje omogućena je izgradnja novih raskrižja i priključaka na javnim cestama.

Izmjena i dopuna broj 2.

Usklađivanje električne komunikacijske infrastrukture sa zahtjevima HAKOM-a, važećim zakonskim propisima i podacima o mreži nadležnih operatora.

Temeljem Uredbe o mjerilima razvoja elektroničke komunikacijske infrastrukture i druge povezane opreme (NN 131/12) gdje se u članku 13. navodi da se u prvoj izmjeni i dopuni PPUO/G moraju uskladiti odredbe dokumenata prostornog uređenja s odredbama navedene Uredbe.

U Plan su unešene korekcije vezane za sustav pokretnih komunikacija i to:

- korekcije u tekstu vezane s nazivima sustava elektroničkih komunikacija i brisanje naziva pojedinih operatera
- novelacija EK vodova prema podacima operatora
- korekcije u Odredbama za provođenje Plana vezane s usklađivanjem s Uredbom (NN 131/12)

Korekcije su izvršene u kartografskom prikazu 2.A. Građevine cestovnog, željezničkog, riječnog, poštanskog prometa i elektroničkih komunikacija, te u tekstualnom dijelu Plana (tekst Plana i Odredbe za provođenje).

Izmjena i dopuna broj 3.

Usklađivanje sa zahtjevima INA d.d., vezanih za korekciju površine za iskorištavanje (eksploataciju) mineralnih sirovina-nafte i plina.

Izmjena i dopuna broj 4.

Zbog tehničke greške briše se lokacija pretovarne stanice budući se njena lokacija planira na području Grada Valpova.

Izmjena i dopuna broj 5.

Odlukom o izradi V. Izmjena i dopuna Grada Belišća te posebnim zahtjevom komunalne organizacije Hidrobela d.o.o., potrebno je izvršiti korekciju sustava odvodnje za naselja Bocanjevci-Gorica Valpovačka.

Važećim Prostornim planom Grada Belišća za oba naselja je predviđen zajednički sustav odvodnje s lokalnim uređajem za pročišćavanje.

Izmjenama se odvodnja za oba naselja mijenja i rješava na način da se oba naselja uključuju u grupni odvodni sustav aglomeracije Valpovo-Belišće-Bistrinci.

Navedeno je unešeno u tekstualne izmjene te kartografski prikaz 2.B. "Infrastrukturni sustavi-građevine energetskog i vodno gospodarskog sustava".

Izmjena i dopuna broj 6.

Usklađivanje Odredbi za provođenje sa zahtjevima Državne uprave za zaštitu i spašavanje.

2. IZMJENE I DOPUNE TEKSTUALNOG DIJELA PLANA

Tekstualni dio PPUG Belišća mijenja se i dopunjava na sljedeći način:

U tekstu Plana (sadržaj i tekst) pojam: "telekomunikacije", zamjenjuje se pojmom: "električke komunikacije" u odgovarajućem padežu.

- Na stranici 93. u poglavlju: "3.5.1. Prometni infrastrukturni sustav", u naslovu: "Cestovni promet" u podnaslovu: "Plan" u drugoj rečenici, riječi: "(Glavni projekt izmještanja državne ceste D517 u Belišću, IGH Osijek, 2002.)" zamjenjuju se riječima: "(Idejni projekt raskrižja na dionici trase državne ceste D517 u Belišću, "Rencon" Osijek, 2014. god.)".

- Na stranici 96. naslov: "Telekomunikacijska mreža" zamjenjuje se naslovom koji glasi: "Elektroničke komunikacije", te se u navedenom naslovu brišu sljedeće rečenice:

"Razvojni program HT-a predvidio je izbor grafičke niti kao transmisijskog medija za izgradnju spojnih putova na svim razinama mreže".

"Ukupan razvoj ovog segmenta HT-ove mreže temeljio se do sada na korištenju bakrene parice kao prijenosnog medija, a napredak je napravljen prije dvadesetak godina zamjenom zračno-papirne izolacije žda parice izolacijom od polietilena i PVC-a."

"Priroda bakrenih parica ne zadovoljava potrebnu širinu prijenosnog opsega, tako da su pred HT-om izazovi izgradnje novih mreža."

"Plan razvoja pokretnih komunikacija Hrvatskog Telekoma na području Grada Belišća je da se u svim mjestima u kojima postoji RSS, isti zamjeni baznom (GSM) stanicom do 2005. godine."

- Na stranici 105., u poglavlju: "3.5.3. Vodnogospodarski sustav" u naslovu: "Odvodnja otpadnih voda" u podnaslovu "Plan izgradnje sustava odvodnje" dio teksta mijenja se i glasi:

" Plan izgradnje sustava odvodnje

Prostornim planom Osječko-baranjske županije je određeno da u razvoju sustava odvodnje treba uzeti u obzir sljedeće činjenice:

- kod izrade koncepta rješenja odvodnje na županijskom nivou treba uključiti sve varijante od centraliziranih ili lokalnih sustava pa do individualnih, prilagođenih uvjetima okoliša i mogućnostima recipijenta, a u pročišćavanju otpadnih voda primjenjivati što jednostavnije sustave kompatibilne s prirodnim procesima, građene fazno, za sadašnje potrebe i količine otpadnih voda,
- pri definiranju rješenja odvodnje i pročišćavanja treba uvažavati do sada izgrađene sustave i građevine, kao i planirane,
- postojeća projektna dokumentacija vezana uz odvodnju i pročišćavanje otpadnih voda rađeno je na bazi zastarjelih podataka i procjena iz nerealnih urbanističkih planova razvoja. Svu takvu projektnu dokumentaciju koja nije u fazi izvedbe treba podvrći detaljnoj reviziji i uskladiti sa suvremenijim pristupima i racionalnijim

- principima usklađenim s mogućnostima (decentralizirani sustav odvodnje, sustavno organizirana individualna rješenja, čista tehnologija, rješavanje na samom izvoru zagađenja itd.),
- otpadne vode industrijskih pogona i poljoprivrednih farmi, čija odvodnja i pročišćavanje nisu riješeni u okviru postojećih sustava, moraju izgraditi vlastite sustave u skladu s uvjetima okoliša i mogućnostima recipijenta u skladu s postojećim propisima.

Za sva prigradska naselja Grada Belišća izrađeno je rješenje odvodnje i pročišćavanja otpadnih voda. Rješenjem je u većini naselja predviđen razdjelni sustav odvodnje, pri čemu se oborinska odvodnja rješava upuštanjem u obližnje potoke ili kanale. Predviđeno je povezivanje odvodnih sustava u veće cjeline.

Uz crpne postaje otpadna voda bi se transportirala do susjednog naselja, te dalje do predviđene lokacije zajedničkog uređaja. Na taj bi se način naselja Grada Belišća povezala u tri podsustava:

- I. **podsustav** (Belišće-Valpovo-Bistrinci-Kitišanci-Bocanjevci-Gorica Valpovačka) sa zajedničkim uređajem za pročišćavanje lociranim u Belišću i recipijentom rijekom Dravom),
- II. **podsustav** (Tiborjanci-Veliškovci-Gat) s grupnim uređajem za pročišćavanje u Gatu (klasični biološki, kompaktni biološki, zemljane lagune) i recipijentom rijekom Dravom,
- III. **podsustav** (Vinogradci) sa vlastitim uređajem 300 ES (kompaktni biološki, zemljane lagune, biljni uređaj) i recipijentom kanalom Zablaca-rijeka Vučica.

2001. godine izrađena je izvedbena projektna dokumentacija za kanalizaciju i uređaja za pročišćavanje otpadnih voda (biljni tip) za naselje Vinogradci, kao pilot-projekt za pojedinačna ravničarska naselja do 500 ES“ koji bi se kao model mogao eventualno primijeniti i na ostala naselja.

- Na stranici 123. naslov: "3.7.9. Smjernice za zaštitu od požara, elementarnih nepogoda i ratnih opasnosti" zamjenjuju se naslovom koji glasi: "3.7.9. Zaštita i spašavanje od katastrofa i velikih nesreća".

- U podnaslovu: "Smjernice za zaštitu od požara i elementarnih nepogoda" pripadajući tekst zamjenjuje se novim koji glasi:

"Položaj, projektiranje i gradnja svih građevina moraju se uskladiti s posebnim propisima o zaštiti i spašavanju od katastrofa i velikih nesreća. Radi omogućavanja spašavanja osoba iz građevina, kao i gašenje požara na građevinama, građevine moraju imati vatrogasni pristup određen prema posebnom propisu. Vatrogasni pristup mora se osigurati s površine javne namjene ili preko vlastite građevne čestice. Iznimno, vatrogasni pristup se može osigurati i preko susjednih građevnih čestica uz uknjižbu prava služnosti prolaza. Prilikom gradnje i rekonstrukcije vodoopskrbne mreže mora se predvidjeti hidrantska mreža."

- U podnaslovu: "Smjernice za zaštitu od ratnih opasnosti" iza pasusa 4. dodaje se novi pasus 5. koji glasi:

"Osigurati pokrivenost područja Grada signalima za uzbunjivanje stanovnika (zvučne sirene). Kao mjera zaštite od poplava na području Grada potrebno je redovno održavanje kanala. Sukladno "Procjeni ugroženosti stanovništva, materijalnih i kulturnih dobara i okoliša od katastrofa i velikih nesreća" provoditi će se mjere zaštite."

**B) POPIS SEKTORSKIH DOKUMENATA I PROPISA KOJE JE BILO
POTREBNO POŠTIVATI U IZRADI PLANA**

- Zakon o prostornom uređenju (N.N., br. 153/13)
- Zakon o prostornom uređenju i gradnji (N.N., 76/07, 38/09, 55/11, 90/11 i 50/12)
- Pravilnik o mjerama zaštite od elementarnih nepogoda i ratnih opasnosti u prostornom planiranju i uređenju prostora (N.N., br. 29/83, 36/85 i 42/86)
- Pravilnik o sadržaju, mjerilima kartografskih prikaza, obveznim prostornim pokazateljima i standardu elaborata prostornih planova (N.N., br. 106/98, 39/04, 45/04 i 163/04)
- Pravilnik o osiguranju pristupačnosti građevina osobama s invaliditetom i smanjenom pokretljivosti (N.N., br. 78/13)
- Zakon o zaštiti i očuvanju kulturnih dobara (N.N., br. 69/99, 151/03 i 157/03- ispravak, N.N., br. 87/09, 88/10, 61/11, 25/12, 136/12 i 157/13)
- Zakon o zaštiti prirode (N.N., br. 80/13)
- Pravilnik o prostornim standardima, normativima te urbanističko-tehničkim uvjetima za planiranje mreže športskih objekata (N.N., br. 38/91)
- Zakon o javnim cestama (N.N., br. 180/04 i 138/06)
- Zakon o sigurnosti prometa na cestama (N.N., br. 67/08, 48/10, 74/11, 80/13 i 158/13)
- Pravilnik o uvjetima za projektiranje i izgradnju priključka i prilazu na javnu cestu (N.N., br. 119/07)
- Zakona o elektroničkim komunikacijama (N.N., br. 73/08, 90/11, 133/12 i 80/13)
- Zakon o energiji (N.N., br. 120/12)
- Zakon o tržištu električne energije (N.N., br. 22/13)
- Podzakonski akt
Opći uvjeti isporuke električne energije (N.N., br. 8/91)
Opći uvjeti za opskrbu električnom energijom (N.N., br. 14/06)
- Pravilnik o tehničkim normativima za izgradnju nadzemnih elektroenergetskih vodova nazivnog napona od 1 kV do 400 kV ("Službeni list" 65/88.; N.N., br. 55/96 i 24/97)
- Zakon o zaštiti okoliša (N.N., br. 80/13)
- Uredba o procjeni utjecaja zahvata na okoliš (N.N., br. 64/08, 67/09)
- Zakon o zaštiti zraka (N.N., br. 130/11)
- Zakon o zaštiti od buke (N.N., br. 30/09, 55/13 i 153/13)
- Pravilnik o najvišim dopuštenim razinama buke u sredini u kojoj ljudi rade i borave (N.N., br. 145/04.)
- Pravilnik o uvjetima za vatrogasne pristupe (N.N., br. 35/94 i 142/03)
- Pravilnik o hidrantskoj mreži za gašenje požara (N.N., br. 8/06)
- Zakon o zaštiti od požara (N.N., br. 92/10)
- Zakon o tržištu plina (N.N., br. 40/07)
- Pravilnik o tehničkim uvjetima i normativima za siguran transport tekućih i plinovitih ugljikovodika magistralnim naftovodima i plinovodima te naftovodima i plinovodima za međunarodni transport ("Službeni list" SFRJ, br. 26/85. i N.N., br. 53/91)
- Zakon o vodama (N.N., br. 153/09, 63/11, 130/11 i 56/13)
- Odluka o utvrđivanju granica vodnih područja (N.N., br. 79/10)
- Pravilnik o utvrđivanju zona sanitarne zaštite izvorišta (N.N., br. 55/11 i 47/13)
- Državni plan za zaštitu voda (N.N., br. 8/99)
- Zakon o komunalnom gospodarstvu (N.N., br. 26/03, 82/04, i 110/04)
- Zakon o održivom gospodarenju otpadom (N.N., br. 94/13)
- Pravilnik o zaštitnim i sigurnosnim zonama vojnih objekata (N.N., br. 175/03)
- Pravilnik o kriterijima za određivanje gradova i naseljenih mjesta u kojima se moraju graditi skloništa i drugi objekti za zaštitu (N.N., br. 2/91)
- Pravilnik o prostornim standardima, normativima te urbanističko-tehničkim uvjetima za planiranje mreže športskih objekata (N.N., br. 38/91)
- Zakon o zaštiti od elementarnih nepogoda (N.N., br. 73/97)
- Pravilnik o tehničkim, gospodarskim i drugim uvjetima za uređenje sredstava melioracijske odvodnje, te osnovama za tehničko i gospodarsko održavanje sustava (N.N., br. 4/98.)

- Uredba o klasifikaciji voda (N.N., br. 77/98)
- Uredba o opasnim tvarima u vodama (N.N., br. 78/98)
- Pravilnik o graničnim vrijednostima pokazatelja, opasnih i drugih tvari u otpadnim vodama (N.N., br. 40/99., 6/01 i 14/01)
- Pravilnik o zaštitnim mjerama i uvjetima za određivanje zona sanitarne zaštite izvorišta vode za piće (N.N., br. 22/86)-članak 43. i 214. ZV,
- Pravilnik o utvrđivanju zona sanitarne zaštite izvorišta (N.N., br. 66/11)
- Pravilnik o izradi Vodnogospodarske osnove Hrvatske (N.N., br. 120/03)
- Zakon o željeznici (N.N., br. 123/03, 30/04, 153/05 i 79/07)
- Zakon o sigurnosti u željezničkom prometu (N.N., br. 40/07)
- Pravilnik o posebnim uvjetima za izgradnju objekata i uređaja u zaštitnom pojasu željezničke pruge (N.N., br. 19/76, 2/77, 49/80, 53/83 i 42/90)
- Pravilnik o tehničkim uvjetima za sigurnost željezničkog prometa kojima moraju udovoljavati željezničke pruge (N.N., br. 84/94, 32/96 i 21/04)
- Pravilnik o željezničkoj infrastrukturi (N.N., br. 127/05 i 16/08)
- Zakon o zaštiti i spašavanju (N.N., br. 174/04, 79/07, 38/09 i 127/10)
- Pravilnik o mjerama zaštite od elementarnih nepogoda i ratnih opasnosti u prostornom planiranju i uređivanju prostora (N.N., br. 29/83, 36/85 i 42/86)
- Pravilnik o tehničkim normativima za skloništa (N.N., br. 53/91)
- Pravilnik o postupku uzbunjivanja stanovništva (N.N., br. 47/06 i 110/11)
- Pravilnik o metodologiji za izradu procjena Ugroženosti i planova zaštite i spašavanja (N.N., br. 38/08 i 118/12)
- Zakon o šumama (N.N., br. 140/05, 82/06, 129/08 i 80/10)
- Zakon o lovstvu (N.N., br. 140/05 i 75/09)
- Zakon o poljoprivrednom zemljištu (N.N., br. 39/13)

C) ZAHTJEVI IZ ČLANKA 79. I ČLANKA 94. ZAKONA O PROSTORNOM UREĐENJU I GRADNJI

Nositelj izrade je prema članku 188. Zakona o prostornom uređenju i članku 79. Zakona o prostornom uređenju i gradnji, zatražio zahtjeve od dvadeset i devet javnopravnih tijela i osoba (njihov popis naveden je u članku 8. Odluke o izradi Plana).

Osam nadležnih tijela i osoba dostavilo je zahtjeve, a to su:

1. Javna ustanova Zavod za prostorno uređenje Osječko-baranjske županije, Osijek
2. Ministarstvo obrane, Služba za nekretnine, graditeljstvo i zaštitu okoliša, Zagreb
3. Hrvatska regulativna agencija za mrežne djelatnosti (HAKOM), Zagreb
4. Janaf d.d., Zagreb
5. Plinacro d.o.o., Zagreb
6. INA, SD Istraživanje i proizvodnja nafte i plina, Zagreb
7. HEP, Operator distribucijskog sustava d.o.o., Osijek
8. Ministarstvo zaštite okoliša i prirode, Zagreb

Preslici zahtjeva priloženi su u nastavku:



KLASA: 350-02/14-01/25
URBROJ: 2158/85-14-2
U Osijeku, 23. prosinca 2014. godine

GRAD BELIŠĆE

Kralja Tomislava 206
31551 Belišće

**PREDMET: V. ciljane izmjene i dopune Prostornog plana uređenja Grada Belišća
- planske smjernice, daju se**

Veza: KLASA: 350-01/13-03/07; URBROJ: 2185/02-3-14-4 od 03. prosinca 2014. godine

Poštovani,

Dopisom navedenih oznaka, zaprimljenim u ovom Zavodu 08. prosinca 2014. godine, obavijestili ste nas o pokretanju izrade V. ciljanih izmjena i dopuna Prostornog plana uređenja Grada Belišća (u daljnjem tekstu: Plan), te zatražili da vam dostavimo zahtjeve (podatke, planske smjernice i propisane dokumente) prema članku 90. Zakona o prostornom uređenju ("Narodne novine" broj 153/13. - u daljnjem tekstu: Zakon).

U članku 14. Odluke o izradi Plana (u daljnjem tekstu: Odluka), koju ste dostavili u pravitku, propisano je da ista stupa na snagu danom objave u "Službenom glasniku" Grada Belišća. Stoga vas pozivamo da nam dostavite broj "Službenog glasnika" u kojem je ista objavljena, kako bismo imali potvrdu njene pravovaljanosti.

Osnovni dokument za postupanje u nadležnosti ovog Zavoda je Prostorni plan Osječko-baranjske županije ("Županijski glasnik" broj 1/02. i 4/10. - u daljnjem tekstu: PPOBŽ). Temeljem Zakona Plan ste dužni izraditi u skladu s PPOBŽ, a prema obuhvatu opisanom u članku 2. Odluke.

Pri korekciji trase i raskrižja državne ceste potrebno je uvažavati odredbe iz čl. 65.-69. te smjernicama iz čl. 182. PPOBŽ.

Kod usklađivanja elektroničke komunikacijske infrastrukture sa zahtjevima HAKOM-a, važećim zakonskim propisima i podacima o mreži nadležnih operatora, obavezno je rukovoditi se i odredbama iz čl. 7. st. 5. te čl. 79.-85. PPOBŽ.

Usklađivanje sa zahtjevima INA d.d. vezanima za površine za eksploataciju mineralnih sirovine može se provesti isključivo u skladu s odredbama iz čl. 50.-52. te smjernicama iz čl. 172. PPOBŽ.

S kartografskog prikaza 2.B. "Građevine energetske i vodnogospodarskog sustava te gospodarenje otpadom" potrebno je brisati oznaku planirane pretovarne stanice, s obzirom da se ista planira na području Grada Valpova.

U svrhu sudjelovanja ovog Zavoda u daljnjoj proceduri izrade i donošenja ciljanih Izmjena Plana pozivamo vas da:

- uz poziv na javnu raspravu obavezno dostavite i prijedlog Plana na magnetnom mediju u svrhu našeg očitovanja u postupku javne rasprave,
- dostavite Konačni prijedlog Plana na magnetnom mediju i ovjereni elaborat te ostalo propisano Zakonom na način propisan Zakonom u svrhu izdavanja mišljenja prema članku 107. Zakona,
- po donošenju Plana dostavite ovjereni izvornik, službeni glasnik s odlukom o donošenju, te usvojeni Plan na magnetnom mediju u rasterskom i vektorskom formatu, tj. u potpunom opsegu potrebnom za vođenje registra prostornih planova Osječko-baranjske županije.

S poštovanjem,

RAVNATELJ:

Oliver Grigić, dipl.ing.arh.

Na znanje:

- Zavod za prostorno planiranje d.d., Vijenac P. Kolarića 5a, 31000 Osijek



REPUBLIKA HRVATSKA
MINISTARSTVO OBRANE
ZAGREB

UPRAVA ZA MATERIJALNE RESURSE

**SEKTOR ZA NEKRETNINE, GRADITELJSTVO
I ZAŠTITU OKOLIŠA
SLUŽBA ZA GRADITELJSTVO I ZAŠTITU OKOLIŠA**

KLASA: 350-02/14-01/279
URBROJ: 512M3-020201-14-2
Zagreb, 16. prosinac 2014. g.

OSJEČKO - BARANJSKA ŽUPANIJA
GRAD BELIŠĆE
Upravni odjel za prostorno planiranje i
gospodarstvo

Predmet: Prostorni plan uređenja
Grada Belišća,
V. ciljane izmjene i dopune
- očitovanje, dostavlja se.-

Veza: Vaš dopis Klasa: 350-01/13-03/07
Urbroj: 2185/02-3-14-4
od 03. prosinca 2014. godine

Aktom iz veze predmeta zatražili ste dostavu podataka, planskih smjernica i propisanih dokumenata za izradu V. ciljanih izmjena i dopuna PPU grada Belišća.

Na temelju odredbe članka 92. Zakona o obrani (Narodne novine broj 73/13) i Pravilnika o zaštitnim i sigurnosnim zonama vojnih objekata (Narodne novine 175/03), obavještavamo vas da na navedenom području obuhvata plana nema zahtjeva obrane.

Sukladno navedenom nemamo zahtjeva tijekom izrade navedenog Plana.

DČ/FJ

S poštovanjem

VODITELJ SLUŽBE

Velimir Anić, dipl.ing.geod.

Dostaviti:
1. Naslovu
2. Pismohrana



KLASA: 350-05/14-01/410
URBROJ: 376-10/KČ-14-2 (HP)
Zagreb, 9. prosinca 2014.

Republika Hrvatska
Osječko - Baranjska županija
Grad Belišće
Upravni odjel za prostorno planiranje
i gospodarstvo
Kralja Tomislava 206
31551 Belišće

Predmet: Grad Belišće
V CILJANE IZMJENE I DOPUNE PPU GRADA BELIŠĆE
zahtjevi – smjernice za izradu

Veza: Vaš dopis KLASA: 350-01/13-03/07, URBROJ: 2185/02-3-14-4, od 3. prosinca 2014.

Poštovani,

temeljem vašega zahtjeva obavještavamo vas da je prema odredbi čl. 3. Zakona o elektroničkim komunikacijama (NN br. 73/08, 90/11, 133/12, 80/13 i 71/14; dalje: ZEK), elektronička komunikacijska infrastruktura, obavljanje djelatnosti elektroničkih komunikacijskih mreža i usluga, prostorno planiranje, gradnja, održavanje, razvoj i korištenje elektroničkih komunikacijskih mreža, elektroničke komunikacijske infrastrukture i druge povezane opreme te upravljanje i uporaba radiofrekvencijskog spektra, adresnog i brojevnog prostora, kao prirodno ograničenih općih dobara, **od interesa su za Republiku Hrvatsku** i da se prema odredbi iz čl. 25. st. 2. ZEK-a **elektronička komunikacijska infrastruktura mora planirati u dokumentima prostornog uređenja**. Temeljem odredbi čl. 25. st. 3. ZEK-a, Hrvatska regulatorna agencija za mrežne djelatnosti (dalje: HAKOM) u postupku donošenja dokumenata prostornog uređenja donosi prethodno mišljenje kojim se potvrđuje da se dokumentom prostornog uređenja uređuje gradnja elektroničke komunikacijske infrastrukture i druge povezane opreme u skladu s pravilnicima ZEK-a i u skladu s mjerilima razvoja elektroničke komunikacijske infrastrukture i druge povezane opreme koja je propisana Uredbom Vlade Republike Hrvatske (Uredba o mjerilima razvoja elektroničke komunikacijske infrastrukture i druge povezane opreme, NN br. 131/12). Također, temeljem odredbi iz čl. 25. st. 9. ZEK-a, HAKOM **utvrđuje i izdaje zahtjeve i mišljenja** u postupku izrade i donošenja dokumenata prostornog uređenja.

Sukladno odredbama iz čl. 74. Zakona o prostornom uređenju i gradnji prostorni plan općine određuje osobito i osnovu prometne, javne komunalne i **druge infrastrukture** dakle i **elektroničke komunikacijske infrastrukture**.

U skladu s prethodno navedenim zakonskim odredbama predmetni PPU treba sadržavati **smjernice** za izgradnju nove i rekonstrukciju-širenje postojeće elektroničke komunikacijske infrastrukture kako slijedi: **Novu elektroničku komunikacijsku infrastrukturu** za pružanje javnih komunikacijskih usluga **putem elektroničkih komunikacijskih vodova**, odrediti **planiranjem koridora** primjenjujući slijedeća načela:

HRVATSKA REGULATORNA AGENCIJA ZA MREŽNE DJELATNOSTI
Roberta Frangeša Mihanovića 9, 10110 Zagreb / OIB: 87950783661 / Tel: (01) 7007 007, Fax: (01) 7007 070 / www.hakom.hr

- za gradove i naselja gradskog obilježja: podzemno u zoni pješačkih staza ili zelenih površina;
- za ostala naselja: podzemno i/ili nadzemno u zoni pješačkih staza ili zelenih površina;
- za međunarodno, magistralno i međumjesno povezivanje: podzemno slijedeći koridore prometnica ili željezničkih pruga. Iznimno kada je to moguće, samo radi bitnog skraćivanja trasa, koridor se može planirati i izvan koridora prometnica ili željezničkih pruga vodeći računa o pravu vlasništva.
- **Za izgrađenu elektroničku komunikacijsku infrastrukturu** za pružanje javnih komunikacijskih usluga putem elektroničkih komunikacijskih vodova planirati **dogradnju, odnosno rekonstrukciju** te eventualno proširenje radi implementacije novih tehnologija i/ili kolokacija odnosno potreba novih operatera, **vodeći računa o pravu zajedničkog korištenja** od strane svih operatera.
- **Novu elektroničku komunikacijsku infrastrukturu** za pružanje komunikacijskih usluga **putem elektromagnetskih valova, bez korištenja vodova**, odrediti planiranjem postave **baznih stanica i njihovih antenskih sustava** na antenskim prihvataima na izgrađenim građevinama i rešetkastim i/ili jednocijevnim stupovima u gradovima, naseljima i izvan njih, **bez detaljnog definiranja (točkastog označavanja) lokacija** različito za:
 - gradove i gusto naseljena područja ili njihove dijelove i to posebno za brdovita i posebno za ravničasta područja;
 - ostala naselja i to posebno za brdovita i posebno za ravničasta područja;**vodeći računa o mogućnosti pokrivanja tih područja radijskim signalom** koji će se emitirati radijskim sustavima smještenim na te antenske prihvate (zgrade i/ili stupove) uz **načelo zajedničkog korištenja** od strane svih operatera-koncesionara, gdje god je to moguće.

Prostorni planovi **ne smiju sadržavati nazive tvrtki (operatora), uređaja i nazivlja** kojima bi se moglo narušiti pravo na ravnopravno tržišno natjecanje. Podatke o postojećoj elektroničkoj komunikacijskoj infrastrukturi u zoni obuhvata plana kao i podatke o pokrivenosti područja radijskim signalom operatora pokretnih komunikacija, projektant-planer prikuplja od nadležnog ureda za katastar, operatora za pružanje elektroničkih komunikacijskih usluga uz uporabu radiofrekvencijskog spektra i operatora za pružanje elektroničkih komunikacijskih usluga putem elektroničkih komunikacijskih vodova. Popis u privitku. Prije prihvatanja Konačnog prijedloga PPU-a, nositelj izrade dužan je pribaviti mišljenje HAKOM-a.

S poštovanjem,

RAVNATELJ

HRVATSKA REGULATORNA AGENCIJA
ZA MREŽNE DJELATNOSTI *Mr. sc. Mario Weber*
Roberta Frangeša Mihanovića 9
3 Z A G R E B

Privitak (1)

1. Popis operatora

Dostaviti:

1. Naslovu preporučeno

2

**POPIS OPERATORA ZA PRUŽANJE ELEKTRONIČKIH KOMUNIKACIJSKIH USLUGA PUTEM ELEKTRONIČKIH
KOMUNIKACIJSKIH VODOVA**

1	HRVATSKI TELEKOM d.d. Regija 1	Kupska 2	10000 Zagreb	098 200307	Marijana Tudićman marijana.tudjman@t.ht.hr
	HRVATSKI TELEKOM d.d. Regija 2	Vinkovačka 19	21000 Split	098 320991	Mirela Domazet mirela.domazet@t.ht.hr
	HRVATSKI TELEKOM d.d. Regija 3	Čiottina 17a	51000 Rijeka	098 610610	Milan Matajija milan.matajija@t.ht.hr
	HRVATSKI TELEKOM d.d. Regija 4	K.A. Stepinca 8b	31000 Osijek	098 467457	Mladen Kuhar mladen.kuhar@t.ht.hr
2	METRONET TELEKOMUNIKACIJE d.d.	Ulica grada Vukovara 269 d	10000 Zagreb	t: 63 27 000 f: 63 27 011	sim_dokumentacija@metronet.hr
3	OT-OPTIMA TELEKOM d.d. Regija sjever	Bani 75a, Zagreb	10010 Zagreb	t: 01/ 54 92 310 f: 01/ 54 92 019	Damir Hržina damir.hrzina@optima-telekom.hr
	OT-OPTIMA TELEKOM d.d. Regija jug	Trg Hrvatske bratske zajednice 8/II	21000 Split	021 492830	Željko Parmac zeljko.parmac@optima- telekom.hr
	OT-OPTIMA TELEKOM d.d. Regija zapad	A. Kacića Miošića 13	51000 Rijeka	051 492 711	Alojz Šajina alozj.sajina@optima-telekom.hr
	OT-OPTIMA TELEKOM d.d. Regija istok	Lorenza Jägera 2	31000 Osijek	031 492 931	Željko Pleša zeljko.plesa@optima-telekom.hr
4	VIPnet d.o.o.	Vrtini put 1, Zagreb	10000 Zagreb	t: 01 4691 508 091 4691 508 f: 01 4691 448	infrastruktura@vipnet.hr

POPIS KONCESIONARA ZA PRUŽANJE ELEKTRONIČKIH KOMUNIKACIJSKIH USLUGA UZ UPORABU RF SPEKTRA					
	NAZIV KONCESIONARA	ADRESA	KONTAKT OSOBA	TEL/FAX	E-MAIL
1.	TELE2 d.o.o.	Ul. grada Vukovara 269d ZAGREB	Marijana Grubešić	tel: 01/ 6328 346 095/ 6328 346	marijana.grubesc@tele2.com
2.	HRVATSKI TELEKOM d.d. Sektor F7.4	Jurišićeva 13 10 000. ZAGREB	Sonja Matković	tel: 01/ 4983 100	sonja.matkovic@t-hr.hr
3.	VIPnet d.o.o.	Vrtni put 1 ZAGREB	Damir Dijanić	tel: 021/ 4691 810 091/ 469 1810	d.dijanic@vipnet.hr



JADRANSKI NAFTOVOD dioničko društvo

Miramarska cesta 24, HR-10000 Zagreb, P.P.200
 telefon: +385 (0)1 3039-999, fax: +385 (0)1 3095-482
 OIB: 89018712265, e-mail: janaf@janaf.hr, www.janaf.hr

SEKTOR RAZVOJA I INVESTICIJA

Zagreb, 09. prosinca 2014.

Naš znak i broj: 1.-2.4.-648/14

Vaš znak i broj: KLASA:350-01/13-03/07

REPUBLIKA HRVATSKA
 OSJEČKO-BARANJSKA ŽUPANIJA
 GRAD BELIŠĆE
 Upravni odjel za prostorno
 planiranje i gospodarstvo

Kralja Tomislava 206
 31551 Belišće

OSJEČKO-BARANJSKA ŽUPANIJA
 GRAD BELIŠĆE

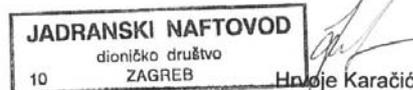
Dana: 15. 12. 2014	
Službeni broj	Org. jedinica
350-0113-03/07	03
Obdžbeni broj	Pr. Vrij.
21851 02-3-14-6	

PREDMET: Izrada V ciljanih izmjena i dopuna Prostornog plana uređenja Grada Belišća
 -podaci, dostavlja se

Temeljem Vašeg zahtjeva, od 03.12.2014., obavještavamo Vas da trasa Jadranskog naftovoda ne prolazi područjem Grada Belišća, te stoga nemamo posebnih zahtjeva vezanih za izradu predmetnog plana.

S poštovanjem,

Direktor Sektora razvoja i investicija



Dostaviti:
 1. Naslovu
 2. Arhiva



Jadranski naftovod, dioničko društvo
 Trgovački sud u Zagrebu MBS: 080118427
 Temeljni kapital: 2.821.442.400,00 kuna podijeljen u
 1.007.658 redovnih dionica nomin. vrijednosti 2.800,00 kn
 Uprava: Dragan Kovačević predsjednik, Jakša Marasović
 član, Bruno Šarić član; Predsjednik NO: Marija Bilman

Poslovne banke:
 Zagrebačka banka d.d. Zagreb HR9723600001101377267
 Hrvatska poštanska banka d.d. Zagreb HR2023900011100017632
 Privredna banka d.d. Zagreb HR4523400091100125889
 Raiffeisenbank Austria d.d. Zagreb HR0324840081100533583
 Erste & Steiermärkische Bank d.d. Zagreb HR9324020061100258296

OSJEČKO-BARANJSKA ŽUPANIJA
GRAD BELIŠĆE

Primljeno:	19.12.2014.
Klasifikacijska oznaka	350-01/13-03-07
Uredžbeni broj	2185/02-3-14-4

PLINACRO
OPERATOR PLINIKOGA TRANSPORTNOG SUSTAVA d.o.o.
REPUBLIKA HRVATSKA
OSJEČKO-BARANJSKA ŽUPANIJA
GRAD BELIŠĆE
Upravni odjel za prostorno
planiranje i gospodarstvo

PLINACRO d.o.o.
Savska 8 ^a Zagreb
Klasa: PL-10/0752
Datum:
17-12-2014
UR. BR.: <i>K/113-14-15</i>

Kralja Tomislava 206
31 551 Belišće
PREDMET: V. Izmjene i dopune prostornog plana uređenja Grada Belišća
- dostava podataka

Poštovani,

nastavno na Vaš dopis Klasa: 350-01/13-03-07, urbroj 2185/02-3-14-4 od 3. prosinca 2014. dostavljamo Vam podatke tvrtke Plinacro koje je potrebno uklopiti u izmjene i dopune predmetnog PPUG.

Na području Grada Belišća Plinacro d.o.o. upravlja sljedećim objektima:

- magistralni plinovod Belišće – Osijek DN 400/50
- magistralni plinovod Beničanci – Belišće DN 300/50
- magistralni plinovod Donji Miholjac – Osijek DN 300/50
- MRS Belišće (mjerno redukcijaska stanica)
- BIS Tiborjanci (blokadno ispuhivačka stanica)

Područjem grada Belišća prolaze i trase planiranih magistralnih plinovoda, najvećim dijelom u koridorima postojećih objekata, a to su:

- magistralni plinovod Donji Miholjac-Belišće
- magistralni plinovod Donji Miholjac-Osijek
- magistralni plinovod Sotin-Mursko Središće

Prilikom izrade predmetnih izmjena i dopuna prostornog plana uređenja potrebno je uzeti u obzir obaveze i uvjete koji proizlaze iz *Pravilnika o tehničkim uvjetima i normativima za siguran transport tekućih i plinovitih ugljikovodika magistralnim naftovodima i plinovodima te naftovodima i plinovodima za međunarodni transport (Sl. list, br. 26/85)*.

PLINACRO D.O.O., SAVSKA 88A - 10 000 ZAGREB - HRVATSKA (TEL) +385 1 6301777 - (FAX) +385 1 6301724 PLINACRO@PLINACRO.HR
 UPISANO U SUDSKI REGISTAR TRGOVAČKOG SUDA U ZAGREBU POD MBS: 080304171; OIB: 69401829750;
 IZNOS TEMELJNOG KAPITALA 912.022.000,00 KUNA UPLAĆEN U CIJELOSTI
 UPRAVA: MARIN ZOVKO, RADOVAN CVEK, RATIMIR OREŠKOVIĆ
 SWIFT: PBZGHR2X; IBAN: HR8323400091100225794; PRIVREDNA BANKA ZAGREB D.D.
 SWIFT: ZABAHR2X; IBAN: HR2923800001101634086; ZAGREBAČKA BANKA D.D.
 SWIFT: HPBZHR2X; IBAN: HR4023900011100339797; HRVATSKA POŠTANSKA BANKA D.D.
 SWIFT: RZBHR2X; IBAN: HR7624840081100780686; RAIFFEISENBANK AUSTRIA D.D.
 SWIFT: KREZHR2X; IBAN: HR6824810001110107041; KREDITNA BANKA ZAGREB D.D.
 SWIFT: ESBCHR22; IBAN: HR2624020061100519753; ERSTE&STEIERMÄRKISCHE BANK D.D.
 SWIFT: HAABHR22; IBAN: HR3625000091101222176; HYPO ALPE-ADRIA BANK D.D.
 SWIFT: PAZGHR2X; IBAN: HR6924080021100030496; PARTNER BANKA D.D.

Sukladno Čl. 9 zaštitni koridor magistralnog plinovoda iznosi 30 m lijevo i desno od osi plinovoda.


Podsjećamo Vas da se u koridoru magistralnog plinovoda Belišće – Osijek DN 400/50 nalazi priključni plinovod DN 400/50 za Belišće d.d. koji održava tvrtka „Belišće d.d.“.

U privitku Vam dostavljamo vektorski prikaz položaja navedenih objekata (georeferencirani, dwg format).

S poštovanjem,

direktorica Sektora korporativnog upravljanja

Jasna Vrbanić, dipl.iur


plindero
3
d.o.o. • Zagreb

Prilog: - CD-kao u tekstu





SD ISTRAŽIVANJE I PROIZVODNJA NAFTE I PLINA
SEKTOR PODRŠKE ISTRAŽIVANJU I PROIZVODNJI

Avenija Većeslava Holjevca 10.
10020 Zagreb

Tel: 385 1 645 0558
Fax: 385 1 645 2522

Naš znak - Re: 50684776/09-12-14/3596-458/AK

Datum - Date: 23. prosinca 2014.

PREDMET: V. CILJANE IZMJENE I DOPUNE PROSTORNOG PLANA UREĐENJA GRADA BELIŠĆA
- dostava zahtjeva -

Temeljem Vašeg dopisa Klasa: 350-01/13-03/07, Urbroj: 2185/02-3-14-4 od 3. prosinca 2014. godine, kojim ste nam dostavili *Odluku o izradi V. ciljanih izmjena i dopuna Prostornog plana uređenja grada Belišća*, dostavljamo Vam naše zahtjeve za izradu predmetnog plana.

Na području grada Belišća nalaze se slijedeći objekti i vodovi, koji su u nadležnosti INA, d.d., SD Istraživanje i proizvodnja nafte i plina:

- magistralni plinovod DN 500/50 Beničanci – MRS Belišće
- 4 likvidirane bušotine: Torjanski rid-1, Gat (Čamagajevci istok)-1α, Marjanci-3 i Marjanci-4.

Na južnom djelu administrativnih granica grada Belišća dijelom se nalazi i odobreno eksploatacijsko polje ugljikovodika (EPU) Števkovica. Uvidom u kartu obuhvata V. ciljanih izmjena i dopuna PPUG Belišća, utvrđeno je da u postojećoj prostorno-planskoj dokumentaciji nisu ispravno ucertane granice EPU Števkovica. Iz tog razloga dostavljamo Vam kartu sa objektima i vodovima u našoj nadležnosti, u grafičkom i digitalnom formatu te Vas molimo da ispravite granice EPU Števkovica.

Naši posebni uvjeti na osnovu propisanih dokumenata, odnose se na sigurnosni pojas od 100 m lijevo i desno od naših cjevovoda unutar kojega je potrebno zatražiti uvjete prilikom bilo kakvih zahvata u tom prostoru. Posebnim uvjetima određujemo zaštitne pojaseve oko naših instalacija, a u cilju sigurnosti ljudi i objekata u kojima žive ili borave ljudi. Zaštitne pojaseve definiramo prilikom izdavanja posebnih uvjeta kod gradnje stabilnih objekata koji nisu u funkciji naših instalacija.

Zaštitni pojasevi ovise o promjeru i radnom tlaku cjevovoda, a generalno zaštitni pojas iznosi 30 m lijevo i desno od osi cjevovoda. Unutar zaštitnog pojasa zabranjeno je graditi stabilne objekte namijenjene stalnom ili privremenom boravku ljudi, odnosno objekte koji nisu u funkciji proizvodnje nafte i plina.

Uz primjenu posebnih mjera zaštite, zaštitni pojas za cjevovode može biti:

- za promjer cjevovoda do 125 mm – 10 m;
- za promjer cjevovoda od 125 mm do 300 mm – 15 m;
- **za promjer cjevovoda od 300 mm do 500 mm – 20 m;**
- za promjer cjevovoda veći od 500 mm – 30 m.

U zelenom pojasu širokom 5 m lijevo i desno od osi cjevovoda zabranjeno je saditi biljke čije korijenje raste dublje od 1 m, odnosno za koje je potrebno obrađivati zemljište dublje od 0,5 m.

Kod paralelnog vođenja infrastrukturnih instalacija (kanalizacija, vodovod, plinovod, el. kablovi, tel. kablovi i ostalo) s našim instalacijama minimalna međusobna udaljenost mora biti 5 m, računajući od vanjskog ruba infrastrukturnih instalacija do vanjskog ruba naših instalacija.

INA, d.d.	Banka - Bank	Adresa - Address	IBAN broj - IBAN Number	Trgovački sud u Zagrebu
Avenija Većeslava Holjevca 10 10 000 Zagreb - p.p. 505 Hrvatska - Croatia Telefon - Telephone +385(1)6450000 Faks - Fax +385(1)6452100	Privatna banka Zagreb d.d. Raiffeisenbank Austria d.d. Zagrebačka banka d.d. Societe Generale Spolna banka d.d. DTP banka Hrvatska d.d. Hrvatska poštanska banka d.d. Sberbank d.d. NATIOS UniCredit Bank Austria AG BNP Paribas (Suisse) SA ING Bank NV Credi Agricola (Suisse) SA	Radijska 6, 10000 Zagreb Petrijska 55, 10000 Zagreb Trg kralja Jovice Jelčića 10, 10000 Zagreb R. Budimova 16, 21000 Split Donatovskoj ulici 3, 23000 Zadar Juničeva 4, 10000 Zagreb Varšavska 9, 10000 Zagreb Avenue Pierre Mendès 30, 75013 Paris Schottengasse 6-8, A-1010 Wien Place de Hollande 2, Case Postale 5060 1211 Geneva 11 PO BOX 1800, 1000 BV Amsterdam 4 quai General - Guisan, CH 1204	HR92 2369 0061 1000 2296 2 HR70 2484 0061 1006 1548 3 HR92 2360 0001 1013 0359 5 HR91 2320 0011 1002 0454 6 HR92 2407 0001 1001 5214 9 HR92 2360 0011 1003 2307 6 HR75 2503 0011 1000 6218 3 FR96 3000 07 8999 27 021 872 000 59 AT21 1200 0528 4400 3688 (EUR) AT91 1200 0528 4400 3687 (USD) CH95 0988 6001 0987 4000 2 (EUR) CH95 0988 6001 0987 4000 1 (USD) NL98 8038 0650 7815 38 (EUR) NL98 8038 0650 0370 80 (USD) CH48 0874 1018 0291 0000 1	Commercial Court in Zagreb MBS: 080000004 Uplaćen temeljni kapital - Paid capital stock 9.000.000.000,00 kn - HRK Broj izdanih dionica / Nominalna vrijednost No. of issued shares / Nominal value 10.000.000 / 900,00 kn - HRK Matični broj - Reg. No. 3586243 OIB - 2775560625
Predsjednik i članovi Uprave / President and members of the Management Board: Zoltán Ádócs, Niko Dačić, Pál Zoltán Kara, Ivan Kresčić, Đavor Mayer, Péter Rátaiacs Predsjednik Nadzornog odbora / President of the Supervisory Board: Siniša Petrović				

Na mjestima križanja infrastrukturnih instalacija s našim instalacijama iste obavezno treba postaviti ispod naših instalacija. Vertikalna udaljenost mora biti najmanje 0,5 m, računajući od donje kote našeg cjevovoda do gornje kote cjevovoda ili kabela koji se polaže. Kut križanja mora biti između 90° i 60°. Iznad mjesta križanja obavezno se postavlja pocinčana rešetka, kao oznaka da ispod postojećeg cjevovoda prolazi najmanje još jedan cjevovod ili kabel.

Na mjestima križanja i paralelnog hoda prometnica, željezničke pruge, vodotoka, kanalske mreže i dr. s našim instalacijama međusobna udaljenost definirana je posebnim propisima i sastavni je dio posebnih uvjeta.

Oko izgrađene bušotine zaštitna i požarna zona iznosi 30 m u polumjeru oko osi bušotine. Kod trajno napuštenih bušotina (likvidirane - kanal bušotine se nalazi 1,5 – 2,0 metra pod zemljom), sigurnosna - zaštitna zona u kojoj je zabranjeno graditi objekte za boravak i rad ljudi iznosi 3,0 metra u polumjeru oko osi kanala trajno napuštene bušotine.

Zaštitni sigurnosni prostor oko pojedinih građevina i instalacija određen je: **Zakonom o osnovama sigurnosti transporta naftovodima i plinovodima (Sl. list 26/85), Zakonom o rudarstvu (NN 56/13), Pravilnikom o tehničkim normativima pri istraživanju i eksploataciji nafte, zemnih plinova i slojnih voda (Sl. list 43/79), Pravilnika o tehničkim normativima i uvjetima za siguran transport tekućih i plinovitih ugljikovodika magistralnim naftovodima i plinovodima te naftovodima i plinovodima za međunarodni transport (Sl. list 26/85) i Pravilnika o tehničkim uvjetima i normativima za određivanje minimalnih udaljenosti objekata i cjevovoda u vlasništvu INA, d.d., SD Istraživanje i proizvodnja nafte i plina od građevina u prostoru (oznaka projekta: 2842-E, rujna 2013. godine).**

VAŽNA NAPOMENA:

Molimo Vas da ubuduće sve materijale, pozive, upite, zahtjeve i ostalo vezano na izradu prostornih planova kao i izdavanje posebnih uvjeta gradnje, suglasnosti i potvrda, prema Zakonu o prostornom uređenju (NN 153/13) i Zakonu o gradnji (NN 153/13), šaljete na adresu:

INA-INDUSTRIJA NAFTE d.d.

SD Istraživanje i proizvodnja nafte i plina

Sektor podrške istraživanju i proizvodnji


Služba za odnose s državnom i lokalnom upravom IPNP
10 020 Zagreb, Av. V. Holjevca 10

U slučaju potrebe za dodatnim informacijama kontakt osoba je:

Ana Kralj-Vrsalović, mob: 098 324 857

Sretno!

Direktorica Sektora podrške
istraživanju i proizvodnji
218
Zagreb
Diana Prpić, dipl. ing.

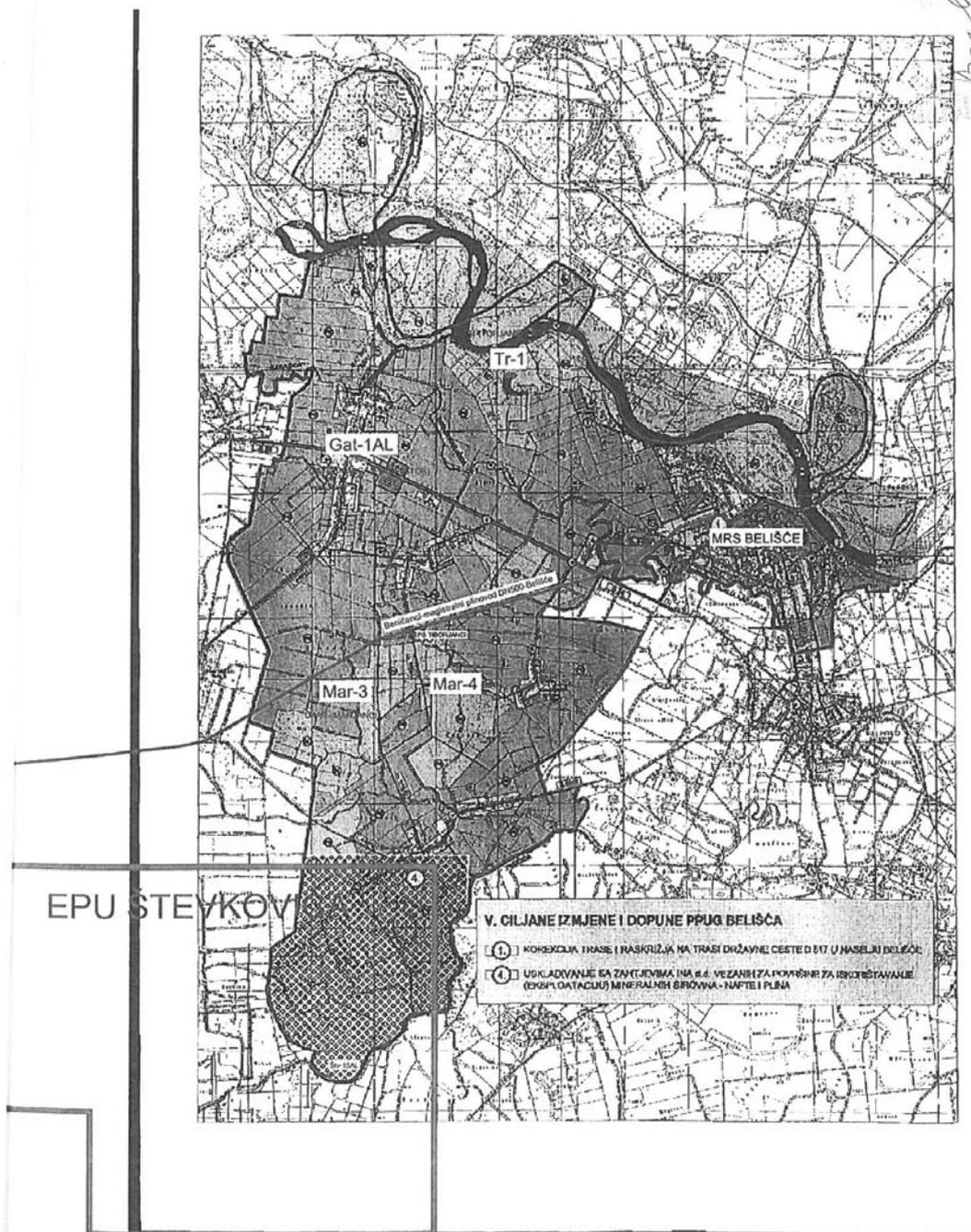


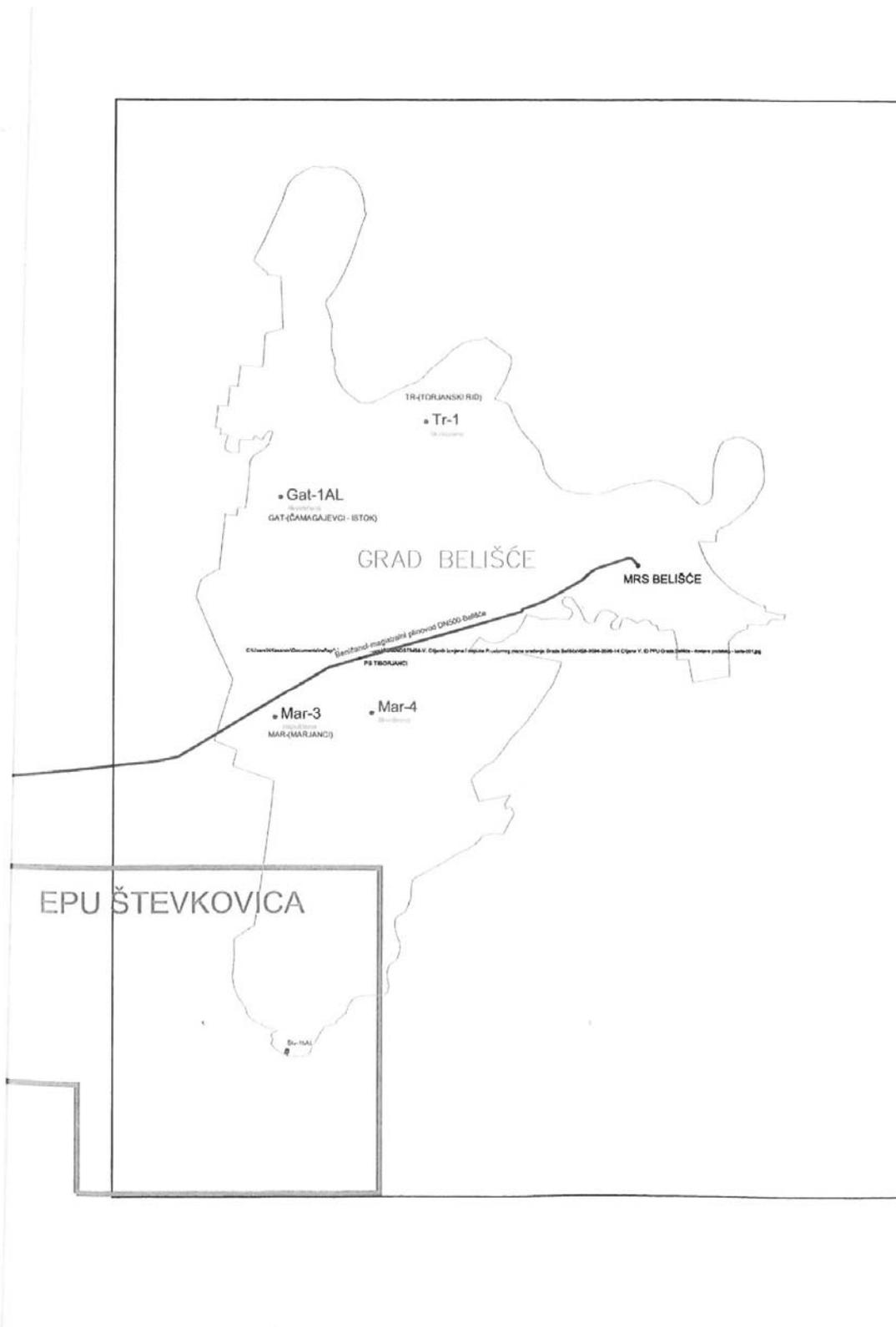
U prilogu:

1. Karta obuhvata V. ciljanih izmjena i dopuna PPUG Belišća s ucrtanim izgrađenim objektima i instalacijama, INA, d.d., SD istraživanje i proizvodnja nafte i plina te ispravnim granicama odobrenog EPU Števkovica;
2. Karta administrativnih granica grada Belišća s ucrtanim izgrađenim objektima i instalacijama INA, d.d., SD istraživanje i proizvodnja nafte i plina, grafički i u dwg formatu na CD-u

Dostaviti:

1. Direktorica Proizvodne regije istočna Hrvatska, Željana Kljaić, dipl. ing.;
2. Direktor Službe za odnose s državnom i lokalnom upravom za IPNP, Željko Tremac, dipl. ing.;
3. Arhiva, ovdje.





HEP OPERATOR
DISTRIBUCIJSKOG
SUSTAVA d.o.o.

OSJEČKO-BARANJSKA ŽUPANIJA
GRAD BELIŠĆE

Primljeno:	24.12.2014.
Klasifikacijska oznaka	350-01/13-03/07
Uredbani broj	2185/02-3-14-4
	03



ELEKTROSLAVONIJA OSIJEK

Služba za razvoj i investicije
Šetalište Kardinala Franje Šepera 1a,
31000 Osijek

TELEFON • 031 244-318 •
TELEFAKS • 031 213-103 •
POŠTA • 31000 • SERVIS
IBAN • HR2523900011400023895

OSJEČKO-BARANJSKA ŽUPANIJA
GRAD BELIŠĆE
Upravni odjel za prostorno planiranje i
gospodarstvo
Kraljeva Tomislava 206
31551 Belišće

NAŠ BROJ I ZNAK 400800101-13201 /14,GJ

VAŠ BROJ I ZNAK

PREDMET V. ciljane Izmjene i dopune Urbanističkog plana uređenja grada Belišća,
- zahtjevi -

DATUM 22. prosinac 2014.

Poštovani !

Na Vaš dopis, Klasa: 350-01/13-03/07, Ur. broj: 2185/02-3-14-4 zaprimljen 8. prosinca 2014. g. kojim nas pozivate na dostavu zahtjeva (podataka, planskih smjernica i propisanih dokumenata) za potrebe izrade **V. ciljanih Izmjena i dopuna Prostornog plana uređenja grada Belišća (dalje: CIDPPUG)**, a na osnovu Odluke o izradi CIDPPUG (dalje: Odluka) donesenoj na sjednici Gradskog vijeća grada Belišća održanoj 14. listopada 2013. godine iznosimo sljedeći stav:

Usporedbom predmetne lokacije ciljane izmjene s ucrtanom situacijom **postojećih trasa 35 kV i 10 kV** dalekovoda i kabelaških vodova utvrdili smo da na istoj lokaciji **trenutno** nema planiranih zahvata u smislu izgradnje ili rekonstrukcije elektroenergetskih objekata nazivnog napona 10 kV ili višeg (vodovi DV 35(10,20) kV, KB 35(10,20) kV, transformatorske stanice 35/x kV ili 10(20)/0,4 kV odnosno rasklopišta sa ili bez transformacije R 10(20) kV za potrebe postojeće i buduće potrošnje ili priključenja distribuiranih izvora – elektrana s pogonom na obnovljive i/ili učinkovite izvore električne/toplinske energije).

Narečena lokacija ima potencijalnu mogućnosti opskrbe električnom energijom iz elektroenergetske mreže Elektroslavonija Osijek, a realizacija ovisi o odnosu zahtjevane potražnje el. snage/energije (postojeće i buduće zajedno) u odnosu na postojeće kapacitete elektroenergetske mreže na 10(20) kV i 0,4 kV razini (instaliranoj snazi postojećih distribucijskih TS 10(20)/0,4 kV i postojećem 0,4 kV raspletu). Za slučaj da zbog premalih kapaciteta postojeće elektroenergetske mreže Elektroslavonija Osijek ne može osigurati povećane potrebe za električnom snagom iz postojeće mreže, potrebno je planirati izgradnju novih elektroenergetskih objekata i vodova.

ČLAN HEP GRUPE

• UPRAVA DRUŠTVA • DIREKTOR • ŽELJKO ŠIMEK •

• TRGOVAČKI SUD U ZAGREBU MBS 080434230 • MB 1643991 •
• OIB 46830600751 • UPLAĆEN TEMELJNI KAPITAL 699,456,000,00 HRK •
• www.hep.hr •

S obzirom na šturost opisa tekstualnih izmjena nismo u mogućnosti konkretnije se očitovati našim zahtjevima, preporukama i slično glede istih izmjena, osim da Vas izvijestimo kako u planovima za buduće dvogodišnje razdoblje imamo, osim trajne revitalizacije niskonaponske mreže 0,4 kV, izgradnju nove stupne betonske stanice s kabelskim priključkom 10(20) kV na k.č. br. 1521 k.o. Belišće (istočni rub grada Belišća) za potrebe napajanja električne potrošnje na odlagalištu otpada. Eventualni drugi elektroenergetski objekti na prostoru obuhvata PPUG nisu planirani, već se pojavljuju nasumično, ovisno o pojavama zahtjeva za promjenom snage (načina priključenja i slično) postojećih kupaca ili zahtjevima za priključenje novih kupaca, što su statističke veličine koje nije moguće ni grubo predvidjeti smještajem ili veličinom snage.

Plan je prilikom izrade potrebno uskladiti, uz ostale, sa slijedećim pravnim i tehničkim dokumentima i propisima iz područja elektroenergetike:

- Zakonom o prostornom uređenju (N.N., br. 153/13)
- Pravilnikom o sadržaju, mjerilima kartografskih prikaza, obveznim prostornim pokazateljima i standardu elaborata prostornih planova (N.N., br. 106/98, 39/04, 45/04 i 163/04);
- Zakonom o energiji (N.N., br. 120/12);
- Zakonom o tržištu električne energije (N.N., br. 22/13);
- Općim uvjetima isporuke električne energije (N.N., br. 8/91);
- Općim uvjetima za opskrbu električnom energijom (N.N., br. 14/06);
- Pravilnikom o tehničkim normativima za izgradnju nadzemnih elektroenergetskih vodova nazivnog napona od 1 kV do 400 kV ("Službeni list" 65/88.; N.N., br. 55/96 i 24/97);
- Bilten HEP-a br. 130: „Tehnički uvjeti za izbor i polaganje elektroenergetskih kabela nazivnog napona 1-35 kV“.
- Pravilnikom o tehničkim zahtjevima za elektroenergetska postrojenja nazivnih izmjeničkih napona iznad 1kV (N.N., br. 105/10);
- Uredbom o procjeni utjecaja zahvata na okoliš (N.N., br. 64/08, 67/09);
- Zakonom o zaštiti od buke (N.N., br. 30/09, 55/13 i 153/13);
- Pravilnikom o najvišim dopuštenim razinama buke u sredini u kojoj ljudi rade i borave (N.N., br. 145/04.)
- Pravilnikom o uvjetima za vatrogasne pristupe (N.N., br. 35/94 i 142/03);
- Zakonom o zaštiti od požara (N.N., br. 92/10).

Prilikom projektiranja, gradnje i održavanja infrastrukturnih objekata, objekata stambene, mješovite, poslovne, društvene ili neke druge namjene potrebno je zadovoljiti sve zakonske i tehničke uvjete (propise, norme, pravilnike i slično) na mjestima sučeljavanja narečenih objekata s

ČLAN HEP GRUPE

• UPRAVA DRUŠTVA • DIREKTOR • ŽELJKO ŠIMEK •

• TRGOVAČKI SUD U ZAGREBU MBS 080434230 • MB 1643991 •
• OIB 46830600751 • UPLAĆEN TEMELJNI KAPITAL 699,456,000,00 HRK •
• www.hep.hr •

elektroenergetskim objektima i infrastrukturom u nadležnosti Elektroslavonija Osijek, a sukladno njezinim posebnim uvjetima i uz njezin nadzor i odobrenje.

Eventualno potrebno izmještanje elektroenergetskih objekata Elektroslavonija Osijek moguće je jedino uz suglasnost i nadzor Elektroslavonija Osijek bez narušavanja postojeće funkcionalnosti, pouzdanosti i kvalitete napajanja kupaca električne energije.

U prilogu Vam dostavljamo kartografski prikaz **postojeće** elektroenergetske mreže 10(20) kV Elektroslavonija Osijek na prostoru grada Belišća ucrtanu na geodetskoj podlozi (u elektroničkom i papirnatom obliku).

U slučaju nejasnoća kontaktirati Gordan Juretić, dipl.ing. na tel (031) 244-318 ili na e-mail: gordan.juretic@hep.hr.

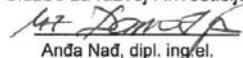


S poštovanjem!

Prilog: -
Ko: - SRI, ESO

Rukovoditeljica

Službe za razvoj i investicije



Anđa Nađ, dipl. ingel.

Uprava društva
DIREKTOR
ŽELJKO ŠIMEK

ČLAN HEP GRUPE

• UPRAVA DRUŠTVA • DIREKTOR • ŽELJKO ŠIMEK •

• TRGOVAČKI SUD U ZAGREBU MBS 080434230 • MB 1643991 •
• OIB 46830600751 • UPLAĆEN TEMELJNI KAPITAL 699,466,000,00 HRK •
• www.hep.hr •



REPUBLIKA HRVATSKA
MINISTARSTVO ZAŠTITE OKOLIŠA
I PRIRODE

10000 Zagreb, Radnička cesta 80
 Tel: 01 / 3717 111 fax: 01 / 4866 100

KLASA: 612-07/15-57/45
URBROJ: 517-07-2-2-15-2
Zagreb, 03. ožujak 2015.

OSJEČKO-BARANJSKA ŽUPANIJA
 GRAD BELIŠĆE

Primljeno: 12.3.2015.	Org. jedinica:
Klasifikacijska oznaka:	Podjela:
Uredbeni broj:	Vrij.

OSJEČKO-BARANJSKA ŽUPANIJA
GRAD BELIŠĆE

Upravni odjel za prostorno
planiranje i gospodarstvo
Kralja Tomislava 206
31 551 Belišće

PREDMET: V. Ciljane izmjene i dopune Prostornog plana uređenja grada Belišća,
- zahtjevi, dostavlja se

Ministarstvo zaštite okoliša i prirode zaprimilo je Odluku o izradi V. Ciljanih izmjena i dopuna Prostornog plana uređenja grada Belišća i poziv za dostavu zahtjeva (podataka, planskih smjernica i propisanih dokumenata) iz područja zaštite prirode u postupku donošenja istih, sukladno članku 78. Zakona o prostornom uređenju i gradnji (Narodne novine, br. 76/2007, 38/2009, 55/2011, 90/2001, 50/2012 i 153/2013).

Na području grada Belišća nalazi se slijedeće područje zaštićeno temeljem Zakona o zaštiti prirode (Narodne novine, broj 80/2013):

- Regionalni park „Mura - Drava“.

Sukladno Uredbi o ekološkoj mreži (Narodne novine, broj 124/2013) na području grada Belišća nalaze se slijedeća područja ekološke mreže:

područja očuvanja značajna za vrste i stanišne tipove:

- Donji tok Drave HR2001308;
- Bistrinci HR2000730 i
- Ribnjak Grudnjak s okolnim šumskim kompleksom HR2001085 (granično) te

područja očuvanja značajna za ptice:

- Podunavlje i donje Podravlje HR1000016 i
- Ribnjaci Grudnjak i Našice HR1000011 (granično).

Grafički prikaz područja ekološke mreže nalazi se na internetskoj stranici:
<http://natura2000.dzpz.hr/natura/>.

Vezano za ciljeve i programska polazišta izrade predmetnog Plana, ovo Ministarstvo nema dodatnih uvjeta i mjera zaštite prirode, a pri izradi navedenog plana mogu se propisati odgovarajući uvjeti i mjere zaštite prirode iz plana višeg reda te je potrebno samo uskladiti terminologiju iz područja zaštite prirode u svim poglavljima koji govore o zaštiti prirode sa

odredbama važećeg Zakona o zaštiti prirode (Narodne novine, broj 80/2013) i Uredbom o ekološkoj mreži (Narodne novine, broj 124/2013).

Sukladno članku 24. st. 2. Zakona o zaštiti prirode (Narodne novine, broj 80/2013) provodi se ocjena prihvatljivosti za plan, program ili zahvat, odnosno dijelove plana, programa ili zahvata koji sam ili s drugim planovima, programima ili zahvatima može imati značajan negativni utjecaj na ciljeve očuvanja i cjelovitost područja ekološke mreže.



Dostavlja se:

1. Naslovu
2. U spis predmeta – ovdje

**D) OČITOVANJE UPRAVNOG ODJELA ZA PROSTORNO PLANIRANJE,
ZAŠTITU OKOLIŠA I PRIRODE OSJEČKO-BARANJSKE ŽUPANIJE**

REPUBLIKA HRVATSKA
OSJEČKO-BARANJSKA ŽUPANIJA
OSIJEK
UPRAVNI ODJEL ZA
PROSTORNO PLANIRANJE,
ZAŠTITU OKOLIŠA I PRIRODE
Ribarska 1/II, Osijek

KLASA: 351-01/15-02/18
URBROJ: 2158/1-01-14/04-15-2
Osijek: 25. ožujka 2015. godine

OSJEČKO-BARANJSKA ŽUPANIJA
GRAD BELIŠĆE

Priljeno: 27.3.2015.		
Klasifikacijska oznaka	Org. jedinica	
Šifra predmeta	Pri.	Vrij.

GRAD BELIŠĆE
Upravni odjel za prostorno
planiranje i gospodarstvo
Kralja Tomislava 206
31551 Belišće

PREDMET: Mišljenje o potrebi provedbe postupka ocjene o potrebi strateške procjene utjecaja na okoliš za V. ciljane izmjene i dopune Prostornog plana uređenja (PPUG) Grada Belišća - očitovanje, daje se

Veza vaš dopis: KLASA: 350-01/13-03/07, URBROJ: 2158/02-3-15-16 od 20. ožujka 2015. godine

Povodom zahtjeva Grada Belišća za davanjem mišljenja iz članka 66. stavak 1. Zakona o zaštiti okoliša ("Narodne novine" broj 80/13.), a u svezi članak 86. stavak 3. Zakona o prostornom uređenju („Narodne novine“ broj 153713.), Upravni odjel za prostorno planiranje, zaštitu okoliša i prirode Osječko-baranjske županije daje sljedeće očitovanje:

Člankom 64. Zakona o zaštiti okoliša, koji je stupio na snagu 06. srpnja 2013. godine, propisano je da se za strategije, planove i programe jedinica lokalne samouprave, uključujući njihove izmjene i dopune, osim velikih gradova, obvezno provodi postupak u kojem se odlučuje o potrebi provedbe strateške procjene, odnosno postupak ocjene. Postupak ocjene provodi se na način uređen Zakonom o zaštiti okoliša i uredbom iz članka 64. stavak 6. tog Zakona.

Kako do trenutka rješavanja ovog predmeta navedena uredba nije stupila na snagu, nisu ostvareni uvjeti za primjenu članka 64. stavak 1. Zakona o zaštiti okoliša, zbog čega za predmetne V. ciljane izmjene i dopune Prostornog plana uređenja Grada Belišća ovaj Upravni odjel nije u mogućnosti dati mišljenje iz članka 66. stavak 1. tog Zakona.

S poštovanjem,



Pomoćnica pročelnice
za zaštitu okoliša i prirode
Jasna Gorupić, mag.ing.cheming.

E) EVIDENCIJA POSTUPKA IZRADA I DONOŠENJA PROSTORNOG PLANA

Na temelju Odluke o izradi V. Ciljanih izmjena i dopuna PPUG Belišća ("Službeni glasnik" Grada Belišća, broj 8/13 i 3/15), Grad Belišće je započeo izradu Plana.

Zatraženi su zahtjevi od dvadeset i devet javnopravnih tijela i osoba (njihov popis naveden je u članku 8. Odluke o izradi Plana).

Osam nadležnih tijela i osoba dostavilo je zahtjeve, a to su:

1. Javna ustanova Zavod za prostorno uređenje Osječko-baranjske županije, Osijek
2. Ministarstvo obrane, Služba za nekretnine, graditeljstvo i zaštitu okoliša, Zagreb
3. Hrvatska regulativna agencija za mrežne djelatnosti (HAKOM), Zagreb
4. Janaf d.d., Zagreb
5. Plinacro d.o.o., Zagreb
6. INA, SD Istraživanje i proizvodnja nafte i plina, Zagreb
7. HEP, Operator distribucijskog sustava d.o.o., Osijek
8. Ministarstvo zaštite okoliša i prirode, Zagreb

Priloženi preslici:

- Odluka o izradi V. Ciljanih izmjena i dopuna Prostornog plana uređenja Grada (PPUG) Belišća ("Službeni glasnik" Grada Belišća broj 8/13 i 3/15).

155

Gradsko vijeće grada Belišća na 4. sjednici održanoj dana 14. listopada 2013. godine, temeljem članka 78. Zakona o prostornom uređenju i gradnji (Narodne novine br. 76/07, 38/09, 55/11, 90/11 i 50/12) i članka 40. st. 1. toč. 18. Statuta grada Belišća («Službeni glasnik grada Belišća» br. 5/09 i 3/13), donijelo je

O D L U K U
O IZRADI V. CILJANIH IZMJENA I DOPUNA
PROSTORNOG PLANA UREĐENJA GRADA (PPUG) BELIŠĆA

PRAVNA OSNOVA**Članak 1.**

Ovom Odlukom započinje izrada V. ciljanih izmjena i dopuna PPUG Belišće sukladno članku 78. i 102. Zakona o prostornom uređenju i gradnji ("NN", br. 76/07, 38/09, 55/11, 90/11 i 50/12). Za ove V. ciljane izmjene i dopune sukladno članku 83. Zakona o prostornom uređenju i gradnji neće se provoditi prethodna rasprava.

RAZLOZI ZA IZMJENE I DOPUNE**Članak 2.**

V. ciljane izmjene i dopune PPUG Belišće obuhvatit će sljedeće:

1. Korekcija trase i raskrižja na trasi državne ceste D 517 u naselju Belišće,
2. Usklađivanje elektroničke komunikacijske infrastrukture sa zahtjevima HAKOM-a, važećim zakonskim propisima i podacima o mreži nadležnih operatora,
3. Usklađivanje sa zahtjevima Državne uprave za zaštitu i spašavanje,
4. Usklađivanje sa zahtjevima INA d.d. vezanih za površine za iskorištavanje (eksploataciju) mineralnih sirovina – nafte i plina

Navedeno će se na odgovarajući način ugraditi u tekstualni i grafički dio PPUG-a Belišće ukoliko ne postoje zapreke u smislu usklađenosti s planom šireg područja i zakonskim propisima, što je nedvojbeno moguće utvrditi samo neposredno kroz proces izrade plana. Ukoliko se kroz izradu Plana utvrdi da neku od navedenih izmjena nije moguće ugraditi ili se od njih odustaje, ovu Odluku nije zbog toga potrebno mijenjati.

Ocjena stanja**Članak 3.**

Ocjenom stanja unutar obuhvata PPUG-a Belišća, uočen je problem vezan za prometne i infrastrukturne sustave.

Ciljevi i programska polazišta**Članak 4.**

Osnovni cilj i programsko polazište je stvaranje prostornih uvjeta za planirani razvoj Grada Belišća. V. ciljane izmjene i dopune Prostornog plana uređenja Grada Belišća izradit će se u skladu s Prostornim planom Osječko-baranjske županije.

POPIS POTREBNIH STRUČNIH PODLOGA**Članak 5.**

Za potrebe izrade V. ciljanih izmjena i dopuna PPUG Belišće nije potrebna izrada stručnih podloga, odnosno koristit će se stručne podloge iz važećeg PPUG Belišće.

NAČIN PRIBAVLJANJA STRUČNIH RJEŠENJA**Članak 6.**

Stručna rješenja pribavit će se od strane stručnog izrađivača Plana.

VRSTA I NAČIN PRIBAVLJANJA KATASTARSKIH PLANOVA I ODGOVARAJUĆIH POSEBNIH GEODETSKIH PODLOGA**Članak 7.**

U okviru izrade V. ciljanih izmjena i dopuna PPUG Belišće koristit će se katastarski planovi iz važećeg PPUG Belišće.

15.10.2013.

SLUŽBENI GLASNIK GRADA BELIŠĆA

Broj 8/13 stranica

340.

POPIS TIJELA I OSOBA ODREĐENIH POSEBNIM PROPISIMA KOJA DAJU ZAHTJEVE

Članak 8.

Popis tijela i osoba određenih posebnim propisima koja daju zahtjeve (podaci, planske smjernice i propisani dokumenti) za izradu Plana iz područja svog djelovanja, te drugih sudionika koji će sudjelovati u izradi Plana je sljedeći:

1. REPUBLIKA HRVATSKA MINISTARSTVO KULTURE
Uprava za zaštitu kulturne baštine
Konzervatorski odjel u Osijeku
Kuhačeva 27
31000 OSIJEK
2. REPUBLIKA HRVATSKA MINISTARSTVO ZAŠTITE OKOLIŠA I PRIRODE
Uprava za zaštitu prirode
Ulica Republike Austrije 14
10000 ZAGREB
3. REPUBLIKA HRVATSKA MINISTARSTVO OBRANE
Služba za nekretnine, graditeljstvo i zaštitu okoliša
Sarajevska cesta 7
10000 ZAGREB
4. URED DRŽAVNE UPRAVE U OSJEČKO-BARANJSKOJ ŽUPANIJI
Služba za gospodarstvo
Odsjek za poljoprivredu i šumarstvo,
Županijska 4
31000 OSIJEK
5. JAVNA USTANOVA ZAVOD ZA PROSTORNO UREĐENJE OSJEČKO-BARANJSKE ŽUPANIJE
Europska avenija 11
31000 OSIJEK
6. OSJEČKO-BARANJSKA ŽUPANIJA
Upravni odjel za prostorno uređenje, graditeljstvo i zaštitu okoliša
Europska avenija 11
31000 OSIJEK
7. MUP- Policijska uprava Osječko-baranjska,
Sektor upravnih, inspekcijskih i poslova civilne zaštite,
Inspektorat unutarnjih poslova,
I.G. Kovačića 2
31000 OSIJEK
8. DRŽAVNA UPRAVA ZA ZAŠTITU I SPAŠAVANJE,
PODRUČNI URED ZA ZAŠTITU I SPAŠAVANJE
Ribarska 1/III
31000 OSIJEK
9. HRVATSKA AGENCIJA ZA POŠTU I ELEKTRONIČKE KOMUNIKACIJE
Jurišićeva 13
10000 ZAGREB
10. HT-HRVATSKE TELEKOMUNIKACIJE d.d.
T-com
Palmotićeve 82
10000 ZAGREB

15.10.2013. SLUŽBENI GLASNIK GRADA BELIŠĆA Broj 8/13 stranica 341.

11. T-MOBILE HRVATSKA d.o.o.
Sektor za planiranje i razvoj sustava
Ulica grada Vukovara 23
10000 ZAGREB
12. VIPNET d.o.o.
Odjel izgradnje
Ulica Hrvatske Republike 43
31000 OSIJEK
13. TELE 2 d.o.o.
Ulica grada Vukovara 269D
10000 ZAGREB
14. OT-OPTIMA TELEKOM d.o.o.
Regija Istok
Lorenza Jägera 2
31000 OSIJEK
15. HOPS d.o.o.
Kupska 4
10000 ZAGREB
16. HOPS - Hrvatski operator prijenosnog sustava d.o.o.
Prijenosno područje Osijek
Šetalište kardinala F. Šepera 1a
31000 OSIJEK
17. HEP-OPERATOR DISTRIBUCIJSKOG SUSTAVA d.o.o.
Elektroslavonija Osijek,
Služba za razvoj i investicije
Šetališta kardinala F.Šepera 1a
31000 OSIJEK
18. HEP PLIN d.o.o.
Cara Hadrijana 7
31000 OSIJEK
19. PLINACRO d.o.o. Zagreb
Savska cesta 88a
10000 ZAGREB
20. INA-INDUSTRIJA NAFTE d.d., SD Istraživanje i proizvodnja nafte i plina
Šubičeva 29
10000 ZAGREB
21. JANAF
Miramarska 24
10000 ZAGREB
22. HRVATSKE VODE VGO za vodno područje Drave i Dunava
Splavarska 2a
31000 OSIJEK
23. HRVATSKE CESTE d.o.o.
ZA UPRAVLJANJE, GRAĐENJE I ODRŽAVANJE DRŽAVNIH CESTA
Vončinina 3
10000 ZAGREB

15.10.2013.

SLUŽBENI GLASNIK GRADA BELIŠĆA

Broj 8/13 stranica

342.

24. UPRAVA ZA CESTE OSJEČKO-BARANJSKE ŽUPANIJE
VIJ. I.Meštrovića 14e
31000 OSIJEK
25. KOMBEL d.o.o.
Za komunalne djelatnosti,
Kralja Tomislava 198a
31551 Belišće

Pravne osobe navedene u stavku 1. ovoga članka dužne su osigurati i dostaviti zahtjeve (podatke, planske smjernice i propisane dokumente) sukladno članku 79. Zakona o prostornom uređenju i gradnji u roku od 15 dana. Sukladno Uputi Ministarstva graditeljstva i prostornog uređenja od 05.04.2012. (Klasa: 350-02/12-01/1 Urbr.: 531-05-12-1) zahtjevi se mogu dati samo ukoliko su direktno vezani uz obuhvat ciljanih izmjena i dopuna prostornog plana, a ne u obuhvatu predmetnog prostornog plana u cijelosti.

Prema čl. 82. Zakona o prostornom uređenju i gradnji o izradi V. ciljanih izmjena i dopuna PPUG Belišće pisanim putem obavijestit će se susjedne jedinice lokalne samouprave:

- GRAD VALPOVO
- GRAD DONJI MIHOLJAC
- OPĆINA PETLOVAC
- OPĆINA MARIJANCI

ROKOVI ZA IZRADU

Članak 9.

Nacrt prijedloga V. ciljanih izmjena i dopuna PPUG Belišće izradit će se najkasnije u roku od 25 dana od primitka eventualno nedostajućih podloga i zahtjeva iz članka 8. ove Odluke i uz pretpostavku da se zbog navedenih zahtjeva neće povećati obuhvat izmjena.

ZABRANA I VRIJEME TRAJANJE ZABRANE

Članak 10.

Ovom se Odlukom tijekom izrade V. ciljanih izmjena i dopuna PPUG Belišće ne utvrđuje zabrana izdavanja akata kojima se odobravaju zahvati u prostoru, odnosno građenje.

IZVORI FINANCIRANJA IZRADE

Članak 11.

Izvori financiranja za izradu Plana osiguravaju se iz Proračuna Grada Belišća.

ZAVRŠNE ODREDBE

Članak 12.

Provođenje ove Odluke povjerava se Upravnom odjelu za prostorno planiranje i gospodarstvo.

Članak 13.

Ova Odluka će se objaviti u "Službenom glasniku Grada Belišća".

Ova Odluka će se dostaviti urbanističkoj inspekciji u roku od 15 dana od dana objave u "Službenom glasniku Grada Belišća".

Članak 14.

Ova Odluka stupa na snagu danom objavljivanja u "Službenom glasniku Grada Belišća".

Klasa: 350-01/13-03/07
Ur.broj: 2185/02-3-13-1
Belišće, 14. listopada 2013.

Predsjednik Gradskog vijeća:
Andrej Bičak, dipl.iur., v.r.

Gradsko vijeće grada Belišća na 21. sjednici održanoj dana 25. svibnja 2015. godine, temeljem članka 78. Zakona o prostornom uređenju i gradnji (Narodne novine br. 76/07, 38/09, 55/11, 90/11 i 50/12), članka 188. Zakona o prostornom uređenju ("NN", br. 153/13) i članka 40. st. 1. toč. 18. Statuta grada Belišća («Službeni glasnik grada Belišća» br. 5/09, 3/13 i 11/14), donijelo je

**ODLUKU O DOPUNI O D L U K E
O IZRADI V. CILJANIH IZMJENA I DOPUNA
PROSTORNOG PLANA UREĐENJA (PPU) GRADA BELIŠĆA**

Članak 1.

U Odluci o izradi V. ciljanih izmjena i dopuna Prostornog plana uređenja (PPU) grada Belišća ("Službeni glasnik grada Belišća" br. 8/13) u članku 2. stavku 1., iza točke 4., dodaje se nova točka 5. koja glasi:

"5. Korekcija sustava odvodnje otpadnih voda na prostoru grada Belišća."

Članak 2.

U ostalim odredbama Odluka iz članka 1. se ne mijenja.

Članak 3.

Provođenje ove Odluke povjerava se Upravnom odjelu za prostorno planiranje i gospodarstvo grada Belišća.


Članak 4.

Ova Odluka će se objaviti u "Službenom glasniku grada Belišća".
Ova Odluka će se dostaviti Urbanističkoj inspekciji u roku od 15 dana od dana objave u "Službenom glasniku grada Belišća".

Članak 5.

Ova Odluka stupa na snagu danom objavljivanja u "Službenom glasniku grada Belišća".

Klasa: 350-01/13-03/08
Ur.broj: 2185/02-1-15-19
Belišće, 25. svibnja 2015.


Predsjednik Gradskog vijeća:
Tomislav Vukelić, dipl. ing.

IV. DOKUMENTACIJA

REPUBLIKA HRVATSKA
TRGOVAČKI SUD U OSIJEKU

IZVADAK IZ SUDSKOG REGISTRA

SUBJEKT UPISA

MBS:

030006824

OIB:

78499807369

TVRTKA:

- 1 ZAVOD ZA PROSTORNO PLANIRANJE, dioničko društvo
- 1 English Urban planing institute, share holding company, Osijek, Croatia
- 1 ZPO, d.d.

SJEDIŠTE/ADRESA:

- 1 Osijek (Grad Osijek)
Vij.P.Kolarića 5/A

PRAVNI OBLIK:

- 1 dioničko društvo

PREDMET POSLOVANJA:

- 1 51.1 - Posredovanje u trgovini (trgovina na veliko uz naknadu ili na ugovornoj osnovi)
- 1 51.7 - Ostala trgovina na veliko
- 1 70.1 - Poslovanje vlastitim nekretninama
- 1 70.2 - Iznajmljivanje vlastitih nekretnina
- 1 70.31 - Agencije za promet nekretninama
- 1 72.3 - Obrada podataka
- 1 72.4 - Izrada baze podataka
- 1 74.13 - Istraživanje tržišta i ispit. javnog mnijenja
- 1 * - Savjetovanje i poslovi u arhitektonskoj djelatnosti
- 1 * - Inženjering, projektni menadžment i tehničke djelatnosti
- 1 * - Izrada elaborata o ekonomskoj vrijednosti poduzeća
- 1 * - Kopiranje, fotokopiranje, šapirografiranje i sl.usluge
- 1 * - Izvođenje investicijskih radova u inozemstvu i ustupanje investicijskih radova stranoj osobi u Hrvatskoj, a od toga samo:
- 1 * - Izrada ekspertiza i studija, invest.programa, prostornih i urban.planova i projekata, idejnih, glavnih i detaljnih projekata i investicijsko-tehn.dokumentacije, licitacijskih elab.(tenderske dokumentacije) i dr.investicijske dokument. za objekte i radove
- 1 * - Organizacija izgradnje kompletnih objekata (inženjering), izvodački inženjering i savjetodavni (konsulting) inženjering

D004, 2014-07-01 12:26:17

Stranica 1 od 4

02-07-2014





REPUBLIKA HRVATSKA
TRGOVAČKI SUD U OSIJEKU

IZVADAK IZ SUDSKOG REGISTRA

SUBJEKT UPISA

PREDMET POSLOVANJA:

- 1 * - Stručno-tehnički nadzor nad izvođenjem investicijskih radova u inozemstvu i nad izgradnjom investicijskih objekata
- 1 * - Davanje stručne pomoći odnosno konzultantskih usluga u toku izgradnje i u radovima na izgrađenim objektima
- 10 * - izrada studija o značajnom utjecaju plana i programa na okoliš
- 10 * - izrada studija o utjecaju zahvata na okoliš uključujući i izradu studija o prihvatljivosti planiranog zahvata u području prirode i izradu elaborata o zaštiti okoliša koji se odnose na zahvate za koje nije propisana obveza procjene utjecaja na okoliš
- 10 * - izrada programa zaštite okoliša uključujući akcijske planove, izrada izvješća o stanju okoliša

NADZORNI ODBOR:

- 8 Sonja Cupec
Osijek, Sjenjak 44
- 8 - predsjednik nadzornog odbora

- 8 Stjepan Stakor
Osijek, Vj.Gorana Zobundije 6
- 8 - član nadzornog odbora

- 9 Vlado Sudar
Osijek, A.Paradžika 10
- 9 - zamjenik predsjednika nadzornog odbora

OSOBE OVLAŠTENE ZA ZASTUPANJE:

- 8 Krunoslav Lipić
Osijek, Ivana Zajca 2
- 8 - član uprave
- 8 - direktor, zastupa društvo pojedinačno i neograničeno

TEMELJNI KAPITAL:

- 2 978.000,00 kuna


PRAVNI ODNOSI:**Osnivački akt:**

- 1 Statut usvojen 03.11.1995. o usklađenju općih akata sa Zakonom o trgovačkim društvima
- 2 Odluka o izmjeni statuta od 26.04.1996. god. o usklađenju temeljnog kapitala sa ZTD
- 5 Odluka Skupštine od 19.11.1999. godine o izmjenama i dopunama Statuta i Odluka Skupštine o izmjeni članova Nadzornog odbora.

D004, 2014-07-01 12:26:17

Stranica: 2 od 4

02 -07- 2014





REPUBLIKA HRVATSKA
TRGOVAČKI SUD U OSIJEKU

IZVADAK IZ SUDSKOG REGISTRA

SUBJEKT UPISA

PRAVNI ODNOSI:

Statut:

- 4 Odluka Skupštine od 19.11.1999.godine o izmjeni i dopuni Statuta, kojom se broj članova nadzornog odbora sa 5 članova smanjuje na 3 člana.
- 6 Odlukom Skupštine društva od 25.04.2003.g. brisan podnaslov ispred čl.15., promjenjen čl.18. koji se odnosi na oblik izdavanja dionica i vođenje podataka o pravima vezanim uz dionice, te brisani čl.18.-27. Statuta sa pripadajućim podnaslovima.
- 10 Odluka o izmjenama i dopunama Statuta, donesena na Skupštini Društva 04.10.2010. g., kojom se mijenjaju odredbe čl. 10., a odnose se na predmet poslovanja društva, te se dodaje članak 33. koji se odnosi na mogućnost imenovanja člana Nadzornog odbora

OSTALI PODACI:

- 7 Promjena osobnih podataka zamjenika predsjednika Nadzornog odbora zbog promjene adrese.

FINANCIJSKA IZVJEŠĆA:

	Predano	God.	Za razdoblje	Vrsta izvještaja
eu	01.07.13	2012	01.01.12 - 31.12.12	GFI-POD izvještaj

Upise u glavnu knjigu proveli su:

RBU Tt	Datum	Naziv suda
0001 Tt-95/956-2	21.11.1995	Trgovački sud u Osijeku
0002 Tt-96/337-2	06.06.1996	Trgovački sud u Osijeku
0003 Tt-97/872-4	16.09.1997	Trgovački sud u Osijeku
0004 Tt-00/173-2	18.02.2000	Trgovački sud u Osijeku
0005 Tt-00/73-4	18.02.2000	Trgovački sud u Osijeku
0006 Tt-03/605-2	26.05.2003	Trgovački sud u Osijeku
0007 Tt-03/1563-2	22.12.2003	Trgovački sud u Osijeku
0008 Tt-05/1376-7	10.01.2006	Trgovački sud u Osijeku
0009 Tt-07/1829-3	27.12.2007	Trgovački sud u Osijeku
0010 Tt-10/1736-2	19.10.2010	Trgovački sud u Osijeku
eu /	30.06.2009	elektronički upis
eu /	30.06.2010	elektronički upis
eu /	16.06.2011	elektronički upis
eu /	26.06.2012	elektronički upis
eu /	01.07.2013	elektronički upis

02-07-2014



D004, 2014-07-01 12:26:17

Stranica: 3 od 4



REPUBLIKA HRVATSKA
TRGOVAČKI SUD U OSIJEKU

IZVADAK IZ SUDSKOG REGISTRA

SUBJEKT UPISA

U Osijeku, 01. srpnja 2014.

Ovlaštena osoba

OVAJ IZVADAK VJERAN JE IZVORNIKU
BROJ UPISNIKA POD KOJIM JE IZVADAK
ZDAN R3-3038/14 -2

TRGOVAČKI SUD U OSIJEKU

Osijek,

02 -07- 2014



UPRAVA SUDSKOG
REGISTRA

[Handwritten signature]

**REPUBLIKA HRVATSKA**

MINISTARSTVO
PROSTORNOG UREĐENJA,
GRADITELJSTVA I STANOVANJA
10000 Zagreb, Ulica grada Vukovara 78
Tel: 01/61 33 444 fax: 01/61 12 131

Uprava za prostorno uređenje

Klasa : 350-02/95-01/90
Urbroj: 531-02/1-1-95-2
Zagreb, 15. rujna 1995.

“ZAVOD ZA PROSTORNO PLANIRANJE” d.d.
Vijenac Paje Kolarića 5a
O S I J E K

Predmet: Suglasnost za upis u sudski registar
- dostavlja se

Na temelju odredbe članka 8. stavak 3. Zakona o prostornom uređenju (“Narodne novine”, br. 30/94) i odredbe članka 2. točka 1. Pravilnika o izdavanju suglasnosti za upis u sudski registar pravnih osoba koje obavljaju stručne poslove prostornog uređenja (“Narodne novine”, br. 93/94), Ministarstvo prostornog uređenja, graditeljstva i stanovanja daje

S U G L A S N O S T**ZA UPIS U SUDSKI REGISTAR**

pravne osobe : **“ZAVOD ZA PROSTORNO PLANIRANJE” d.d.**

adresa : **OSIJEK, Vijenac Paje Kolarića 5a**

da obavlja stručne poslove prostornog uređenja u svezi s izradom:

- dokumenata prostornog uređenja i stručnih podloga za izdavanje lokacijskih dozvola





REPUBLIKA HRVATSKA
MINISTARSTVO ZAŠTITE OKOLIŠA,
PROSTORNOG UREĐENJA I
GRADITELJSTVA
10000 Zagreb, Ulica Republike Austrije 20
Tel: 01/37 82-444 Fax: 01/37 72-822

Uprava za prostorno uređenje

Klasa : UP/I-350-02/07-07/46
Urbr.: 531-06-07-3
Zagreb, 30. travnja 2007.

Ministarstvo zaštite okoliša, prostornog uređenja i graditeljstva, povodom zahtjeva tvrtke: ZAVOD ZA PROSTORNO PLANIRANJE d.d. iz Osijeka, Vijenac Paje Kolarića 5a, zastupan po direktoru: Krunoslav Lipić, dipl.ing.arh., za izdavanje suglasnosti za obavljanje stručnih poslova prostornog uređenja, na temelju odredbe članka 8.a stavka 1. Zakona o prostornom uređenju ("Narodne novine", br. 30/94, 68/98, 61/00, 32/02 i 100/04), donosi

RJEŠENJE

I. ZAVOD ZA PROSTORNO PLANIRANJE d.d. - u iz Osijeka, Vijenac Paje Kolarića 5a, daje se suglasnost za obavljanje svih stručnih poslova prostornog uređenja: izrade svih prostornih planova i stručnih podloga za izdavanje lokacijskih dozvola.

II. Pravna osoba iz točke I. izreke ovoga rješenja dužna je Ministarstvu zaštite okoliša, prostornog uređenja i graditeljstva dostaviti obavijest i dokumentaciju o naknadnoj promjeni uvjeta značajnih za davanje ove suglasnosti najkasnije u roku od 30 dana od dana nastanka promjene.

III. Suglasnost iz točke I. izreke ovoga rješenja oduzet će se ako pravna osoba prestane ispunjavati uvjete propisane za davanje suglasnosti ili ako stručne poslove prostornog uređenja obavlja protivno propisima koji uređuju prostorno uređenje.

Obrazloženje

ZAVOD ZA PROSTORNO PLANIRANJE d.d. iz Osijeka, Vijenac Paje Kolarića 5a, podnio je ovom Ministarstvu zahtjev za davanje suglasnosti za obavljanje svih stručnih poslova prostornog uređenja: izrade svih prostornih planova i stručnih podloga za izdavanje lokacijskih dozvola.

Uz zahtjev je priložio sve dokaze propisane člankom 3. Pravilnika o davanju i oduzimanju suglasnosti za obavljanje stručnih poslova prostornog uređenja ("Narodne novine", br. 21/06 i br.53/06) i to za slijedeće zaposlenike:

- Zvonimir Tucaković, dipl.ing.arh., ovlaštenu arhitekt, br.ovl. 1161,
- Krunoslav Lipić, dipl.ing.arh., ovlaštenu arhitekt, br.ovl. 1160,
- Sandra Horvat, dipl.ing.arh., ovlaštenu arhitekt, br.ovl. 3036,
- Vanesa Bolf, dipl.ing.arh.,
- Vlado Sudar, dipl.ing.grad.,
- Ivica Bugarić, dipl.ing.grad.,
- Mirko Strahinić, dipl.ing.stroj.,

Uvidom u navedenu dokumentaciju utvrđeno je da podnositelj zahtjeva ispunjava sve uvjete za izdavanje zatražene suglasnosti, propisane odredbama članka 2. stavka 1. navedenog Pravilnika.

Slijedom izloženog, a na temelju odredbe članka 202. stavak 1. Zakona o općem upravnom postupku preuzetog Zakonom o preuzimanju Zakona o općem upravnom postupku u Republici Hrvatskoj ("Narodne novine", br. 53/91 i 103/96 - Presuda Ustavnog suda), riješeno je kao u točki I. izreke ovoga rješenja.

U točki II. izreke ovoga rješenja odlučeno je u skladu s člankom 7. stavkom 3. Pravilnika o davanju i oduzimanju suglasnosti za obavljanje stručnih poslova prostornog uređenja.

Upozorenje iz točke III. izreke ovoga rješenja u skladu je s člankom 8.a Zakona o prostornom uređenju.

Upravna pristojba u državnim biljezima u iznosu od 70 kn po TAR. br. 1. i 2. Tarife upravnih pristojbi Zakona o upravnim pristojbama ("Narodne novine", br. 8/96 i 110/04) naljepljena je na zahtjevu i poništena je.

UPUTA O PRAVNOM LIJEKU:

Ovo rješenje je konačno u upravnom postupku, te se protiv njega ne može izjaviti žalba, ali se može pokrenuti upravni spor pred Upravnim sudom Republike Hrvatske.

Upravni spor pokreće se tužbom koja se podnosi u roku od 30 dana od dana dostave ovog rješenja i predaje se neposredno ili preporučeno poštom Upravnom sudu Republike Hrvatske.



POMOĆNICA MINISTRICE

Martka Đurković
Martka Đurković, dipl.ing.arh.

Dostaviti:

- ① ZAVOD ZA PROSTORNO PLANIRANJE d.d., Osijek, Vijenac P. Kolarića 5a,
2. Evidencija suglasnosti, ovdje
3. Spis, ovdje



REPUBLIKA HRVATSKA
HRVATSKA KOMORA ARHITEKATA
I INŽENJERA U GRADITELJSTVU

Klasa: UP/I-350-07/91-01/ 756
Urbroj: 314-01-99-1
Zagreb, 21. rujna 1999.

Na temelju članaka 24. i 50. Zakona o Hrvatskoj komori arhitekata i inženjera u graditeljstvu (Narodne novine, broj 47/98), Odbor za upise razreda arhitekata, rješavajući po zahtjevu koji je podnio LIPIĆ KRUNOSLAV, dipl.ing.arh., Osijek, Ivana Zajca 2, za upis u Imenik ovlaštenih arhitekata, donio je sljedeće

RJEŠENJE

1. U Imenik ovlaštenih arhitekata upisuje se LIPIĆ KRUNOSLAV, (JMBG 2812955300019), dipl.ing.arh., Osijek, u stručni smjer **Ovlašteni arhitekt**, pod rednim brojem 1160, s danom upisa 01.09.99.
2. Upisom u Imenik ovlaštenih arhitekata, LIPIĆ KRUNOSLAV, dipl.ing.arh., Osijek, stječe pravo na uporabu strukovnog naziva "**Ovlašteni arhitekt**" i pravo na obavljanje poslova temeljem članka 25. Zakona o Hrvatskoj komori arhitekata i inženjera u graditeljstvu, a u svezi sa člankom 4. stavkom 1. Statuta Hrvatske komore arhitekata i inženjera u graditeljstvu, te ostala prava i dužnosti sukladno posebnim propisima.
3. Ovlaštenom arhitektu izdaje se "**arhitektonska iskaznica**" i stječe pravo na uporabu "**pečata**".

O b r a z l o ž e n j e

LIPIĆ KRUNOSLAV, dipl.ing.arh. podnio je Zahtjev za upisu Imenik ovlaštenih arhitekata.

Odbor za upise razreda arhitekata proveo je postupak u povodu dostavljenog Zahtjeva, te je temeljem članka 24. stavka 2. Zakona o Hrvatskoj komori arhitekata i inženjera u graditeljstvu (Narodne novine, broj 40/99), a u svezi sa člankom 5. stavkom 4. i člankom 18. Statuta Hrvatske komore arhitekata i inženjera u graditeljstvu (Narodne novine, broj 40/99), riješeno kao u izreci.

Upisom u Imenik ovlaštenih arhitekata imenovana stječe pravo na izradu i uporabu pečata, sukladno članku 35. Statuta Hrvatske komore arhitekata i inženjera u graditeljstvu i na izdavanje "arhitektonske iskaznice".

Na temelju članka 141. stavka 1. točke 1. Zakona o općem upravnom postupku (Narodne novine, broj 53/91), predmet je riješen po skraćenom postupku.

Pouka o pravnom lijeku

Protiv ovog Rješenja žalba nije dopuštena, ali se može pokrenuti upravni spor podnošenjem tužbe Upravnom sudu Republike Hrvatske, u roku 30 dana od dana primitka ovog Rješenja.



Dostaviti:

1. LIPIĆ KRUNOSLAV
Osijek, Ivana Zajca 2
uz povrat potvrde o izvršenoj dostavi
2. U Zbirku isprava Komore
3. Pismohrana Komore

**REPUBLIKA HRVATSKA****HRVATSKA KOMORA ARHITEKATA
I INŽENJERA U GRADITELJSTVU**

Klasa: UP/I-350-07/07-01/ 3325
Urbroj: 314-01-07-1
Zagreb, 11. listopada 2007. godine

Na temelju članka 24. i članka 26. stavka 2. Zakona o Hrvatskoj komori arhitekata i inženjera u graditeljstvu ("Narodne novine", br. 47/98), Statuta Hrvatske komore arhitekata i inženjera u graditeljstvu ("Narodne novine", br. 147/05), te na temelju Odluke i nacrtu Rješenja Odbora za upis u Imenik ovlaštenih arhitekata od 11.10.2007. godine, koji je rješavao po Zahtjevu za upis BOLF VANESA, dipl.ing.arh, OSIJEK, IVANA ZAJCA 37, predsjednik Hrvatske komore arhitekata i inženjera u graditeljstvu donosi i potpisuje

RJEŠENJE

1. U **Imenik ovlaštenih arhitekata** upisuje se **BOLF VANESA**, dipl.ing.arh, OSIJEK, u stručni smjer za: **ovlaštena arhitektica** pod rednim brojem **3325**, s danom upisa **10.10.2007.** godine.
2. Upisom u **Imenik ovlaštenih arhitekata**, BOLF VANESA, dipl.ing.arh, stječe pravo na uporabu strukovnog naziva "**ovlaštena arhitektica**" i pravo na obavljanje stručnih poslova temeljem članka 25. Zakona o Hrvatskoj komori arhitekata i inženjera u graditeljstvu, a u svezi s člankom 4. stavkom 1., 4. i 5. Statuta Hrvatske komore arhitekata i inženjera u graditeljstvu, te ostala prava i dužnosti sukladno posebnim propisima.
3. Ovlašteni arhitekt poslove iz točke 2. ovoga Rješenja dužan je obavljati stvarno i stalno, te sukladno temeljnim načelima i pravilima struke koje treba poštivati ovlašteni arhitekt.
4. Ovlaštenom arhitektu Hrvatska komora arhitekata i inženjera u graditeljstvu izdaje "**arhitektonsku iskaznicu**" i "**pečat**", koji su trajno vlasništvo Komore.
5. Ovlašteni arhitekt dobiva posredstvom Hrvatske komore arhitekata i inženjera u graditeljstvu *policu osiguranja od profesionalne odgovornosti od odabranog osiguravatelja*. Polica se izdaje za razdoblje od godinu dana i obnavlja svake godine. Premija osiguranja uračunata je u članarinu.
6. Ovlašteni arhitekt dužan je plaćati Hrvatskoj komori arhitekata i inženjera u graditeljstvu članarinu i ostala davanja koja utvrde tijela Komore i Razreda, osim u slučaju mirovanja članstva, te pri prestanku članstva u Komori podmiriti sve dospjele financijske obveze prema istima.

Obrazloženje

BOLF VANESA, dipl.ing.arh, podnijela je Zahtjev za upis u Imenik ovlaštenih arhitekata.

Odbor za upis u Imenik ovlaštenih arhitekata proveo je na sjednici održanoj 11.10.2007. godine postupak razmatranja dostavljenog potpunog Zahtjeva imenovane, te je temeljem članka 24. stavka 2. i članka 26. stavka 2. Zakona o Hrvatskoj komori arhitekata i inženjera u graditeljstvu ("Narodne novine", br. 47/98), a u svezi s člankom 5. stavkom 2. i člankom 20. Statuta Hrvatske komore arhitekata i inženjera u graditeljstvu ("Narodne novine", br. 147/05), donio Odluku i nacrt Rješenja o upisu imenovane u Imenik ovlaštenih arhitekata. Nacrt Rješenja dostavljen je na potpis predsjedniku Komore.

Ovlašteni arhitekt stekao je pravo na obavljanje poslova projektiranja i/ili stručnog nadzora građenja prema članku 49. Zakona o gradnji ("Narodne novine", br. 175/03 i 100/04) i članku 4. stavku 1. Statuta Hrvatske komore arhitekata i inženjera u graditeljstvu ("Narodne novine", br. 147/05), u svojstvu odgovorne osobe upisom u Imenik ovlaštenih arhitekata Hrvatske komore arhitekata i inženjera u graditeljstvu i to pravo mu traje dok traje polica osiguranja od profesionalne odgovornosti, odnosno do izricanja stegovne kazne iz članka 30. Zakona o Hrvatskoj komori arhitekata i inženjera u graditeljstvu ("Narodne novine", br. 47/98), a u svezi s člankom 4. stavkom 4. i 5. Statuta Hrvatske komore arhitekata i inženjera u graditeljstvu ("Narodne novine", br. 147/05).

Ovlašteni arhitekt, osim u slučaju mirovanja članstva, dobiva posredstvom Hrvatske komore arhitekata i inženjera u graditeljstvu policu osiguranja od profesionalne odgovornosti od odabranog osiguravatelja. Polica se izdaje za razdoblje od godinu dana i obnavlja svake godine. Premija osiguranja uračunata je u članarinu.

Upisom u Imenik ovlaštenih arhitekata imenovana je stekla pravo na "pečat" i "arhitektonsku iskaznicu" koje mu izdaje Hrvatska komora arhitekata i inženjera u graditeljstvu, a koji su trajno vlasništvo Komore temeljem članka 4. stavka 2. i 3. Statuta Hrvatske komore arhitekata i inženjera u graditeljstvu ("Narodne novine", br. 147/05).

Sva prethodno navedena prava obvezuju ovlaštenog arhitekata na redovno i uredno plaćanje članarine u skladu s člankom 31. Statuta Hrvatske komore arhitekata i inženjera u graditeljstvu ("Narodne novine", br. 147/05).

Ovlašteni arhitekt može poslove projektiranja i/ili stručnog nadzora građenja prema članku 51., 52., 53. i 55. Zakona o gradnji ("Narodne novine", br. 175/03 i 100/04) obavljati samostalno u vlastitom uredu, zajedničkom uredu, projektantskom društvu, odnosno u pravnoj osobi registriranoj za tu djelatnost.

Ovlašteni arhitekt dužan je u obavljanju poslova projektiranja i/ili stručnog nadzora građenja poštivati odredbe Zakona o gradnji i posebnih zakona, te osigurati da obavljanje poslova projektiranja i/ili stručnog nadzora bude u skladu s načelima i pravilima struke, koja treba poštivati ovlašteni arhitekt.

Na temelju svega prethodno navedenog, riješeno je kao u dispozitivu ovoga Rješenja.

Pouka o pravnom lijeku

Protiv ovog Rješenja žalba nije dopuštena, ali se može pokrenuti upravni spor podnošenjem tužbe Upravnom sudu Republike Hrvatske, u roku od 30 dana od primitka ovog Rješenja.

PREDSJEDNIK KOMORE

DAMIR DELAČ, dipl.ing.geod.

Dostaviti:

1. VANESA BOLF, 31000 OSIJEK, IVANA ZAJCA 37
2. U Zbirku isprava Komore
3. Pismohrana Komore

ZAVOD ZA PROSTORNO PLANIRANJE d.d. OSIJEK

Na temelju Članka 40. stavka 1. Zakona o prostornom uređenju i gradnji (NN br. 76/07, 38/09, 55/11, 90/11, 50/12), direktor Zavoda donosi

RJEŠENJE

O IMENOVANJU ODGOVORNOG VODITELJA NACRTA PRIJEDLOGA DOKUMENATA PROSTORNOG UREĐENJA

I

Imenuje se Vanesa Bolf, dipl.ing.arh. za Odgovornog voditelja Nacrta prijedloga V. ciljanih Izmjena i dopuna Prostornog plana uređenja Grada Belišća.

II

Ovo Rješenje stupa na snagu danom donošenja.

Osijek, 28. studenog 2014.

ZAVOD ZA PROSTORNO PLANIRANJE
d. d.
O S I J E K
Vijenac Paje Kolarića 5a

Direktor:
Krunoslav Lipić, dipl.ing.arh.

